ООО «МагистральПроект»



## ДОКУМЕНТАЦИЯ ПО ПЛАНИРОВКЕ ТЕРРИТОРИИ

ПРОЕКТ ПЛАНИРОВКИ ТЕРРИТОРИИ И ПРОЕКТ МЕЖЕВАНИЯ ТЕРРИТОРИИ ЛИНЕЙНОГО ОБЪЕКТА «СТРОИТЕЛЬСТВО АВТОМОБИЛЬНОЙ ДОРОГИ ДЛЯ МТФ КРУПНОГО РОГАТОГО СКОТА НА 1200 ГОЛОВ И 600 СКОТОМЕСТ ДЛЯ МОЛОДНЯКА ПО АДРЕСУ: ИВАНОВСКАЯ ОБЛАСТЬ, ГАВРИЛОВО-ПОСАДСКИЙ РАЙОН, СЕВЕРНЕЕ МОЛОКОЗАВОДА С. ОСАНОВЕЦ»

Заказчик: Акционерное общество «Племенной завод имени Дзержинского» Договор № 09/05/19 от 20 мая 2019 года

## TOM 1.2

## Материалы по обоснованию проекта планировки территории

Генеральный директор

Главный инженер проекта



Н.А. Лебедева

О.Н. Климачева

г. Иваново 2019 г.

# Содержание тома 1.2

Обозначение	Наименование	Примечание
		(стр.)
09/05/19-ППТ.СП	Состав проекта	3
09/05/19-ППТ.ГЧ	Раздел 3 «Материалы по обоснованию проекта планировки территории. Графическая часть»	4
09/05/19-ППТ.ГЧ	Схема расположения элемента планировочной структуры. Схема использования территории в период подготовки проекта планировки территории М 1:20 000	5
09/05/19-ППТ.ГЧ	Схема организации улично-дорожной сети и схема движения транспорта М 1:5000	6
09/05/19-ППТ.ГЧ	Схема конструктивных и планировочных решений. Схема вертикальной планировки территории, инженерной подготовки и инженерной защиты территории М 1:500	7
09/05/19-ППТ.ГЧ	Схема границ зон с особыми условиями использования территорий М 1:1000	9
09/05/19-ППТ.ПЗ	Раздел 4 «Материалы по обоснованию проекта планировки территории. Пояснительная записка»	10
09/05/19-ППТ.ПЗ	Пояснительная записка	11
09/05/19-ППТ.ТЧ	Приложения	20
09/05/19-ППТ.ТЧ	Постановление Администрации Гаврилово-Посадского муниципального района от 11.07.2019 № 422-п о разработке проектов планировки и межевания территории линейного объекта. Приложение №1 к Постановлению: Техническое задание на разработку документации по планировке территории линейного объекта. Приложение №2 к Постановлению: Маршрут прохождения трассы планируемого к размещению линейного объекта	21
09/05/19-ППТ.ТЧ	Выписка из ЕГРН на земельный участок с кадастровым номером 37:03:011104:1058	27
09/05/19-ППТ.ТЧ	Письмо Департамента природных ресурсов и экологии Ивановской области об отсутствии особо охраняемых природных территорий регионального значения № 2517-041/01-15 от 12.07.2019 г.	50
09/05/19-ППТ.ТЧ	Письмо Администрации Гаврилово-Посадского муниципального района об отсутствии особо охраняемых природных территорий местного значения и источников хозяйственно-питьевого водоснабжения № 1300 от 11.07.2019 г.	51
09/05/19-ППТ.ТЧ	Письмо Комитета Ивановской области по государственной охране объектов культурного наследия	53

## СОСТАВ ПРОЕКТА

Номер тома	Обозначение	Наименование	Примечание
1.1	09/05/19-ППТ	Основная (утверждаемая) часть проекта планировки территории	
1.2	09/03/19-1111	Материалы по обоснованию проекта планировки территории	
2	09/05/19-ПМТ	Проект межевания территории	

						09/05/19-ППТ.	СП		
Изм.	Кол.уч.	Лист	№ док.	Подпись	Дата				
ГИП		Клима	чева /	Roud	07.19		Стадия	Лист	Листов
				1			ΠΠΤ	1	1
				V		Состав проекта	«Магистр	)ОО ральПроек ваново	

Раздел 3 «Материалы по обоснованию проекта планировки территории. Графическая часть»



## УСЛОВНЫЕ ОБОЗНАЧЕНИЯ

#### ГРАНИЦЫ

Граница Ивановской области

Граница Осановецкого сельского поселения

#### ЗОНИРОВАНИЕ ТЕРРИТОРИЙ

Земли населенных пунктов

Земли сельскохозяйственного назначения

Земли промышленности, энсргстики, транспорта, связи, обороны, безопасности и иного специального назначения

#### ОБЪЕКТЫ ВОДНОГО ФОНДА

Водные объекты (водоемы, водогоки)

ЗОНЫ С ОСОБЫМИ УСЛОВИЯМИ ИСПОЛЬЗОВАНИЯ ТЕРРИТОРИИ

5			1	
			-	
			-	٦.
	_		_	
87	33	88	23	5
8	2	88	88	8
				_

Водоохранная зона

Граница прибрежной защитной полосы

Граница санитарно-защитной защитной зопы

Граница санитарно-защитной защитной зопы в черте траниц населенных пунктов Кладбище

Скотомогильник действующий

Скотомогильник закрытый сибироязвенный

ЗОНА ТРАНСПОРТНОЙ И ИНЖЕПЕРНОЙ ИНФРАСТРУКТУРЫ

T-1	
<b>T-2</b>	
T-3	
T-4	

Автодорога местного межмуниципального значения Автодорога местного значения Железная дорога

Коридор инженерных коммуникаций

### 09/05/19-ППТ.ГЧ

Строительство автомобильной дороги для МТФ крупного рогатого скота на 1200 голов и 600 скотомест для молодняка по адресу: Ивановская область. Гаврилово-Посадский район, севернее молокозавода с. Осановец Стадия Лист Листов Материалы по обоснованию проекта планировки территории 4 ППТ

> "МагистральПроект" 000 г. Иваново A ....



Изм. Кол.

Выполнил

Проверил

Н. контр.

ГИП

Лист N°док. Подпись

f Zep

Lee

Tree

toch

Чернушкин

Климачева

Климачева

Климачева

Дата

<del>0</del>7.19

07.19

07.19

07.19

- по строительству автомобильной дороги
- граница зоны планируемого размещения линейного объекта (граница полосы отвода)
- остановочный пункт (сущ.)

日

Масштаб

M 1:5000

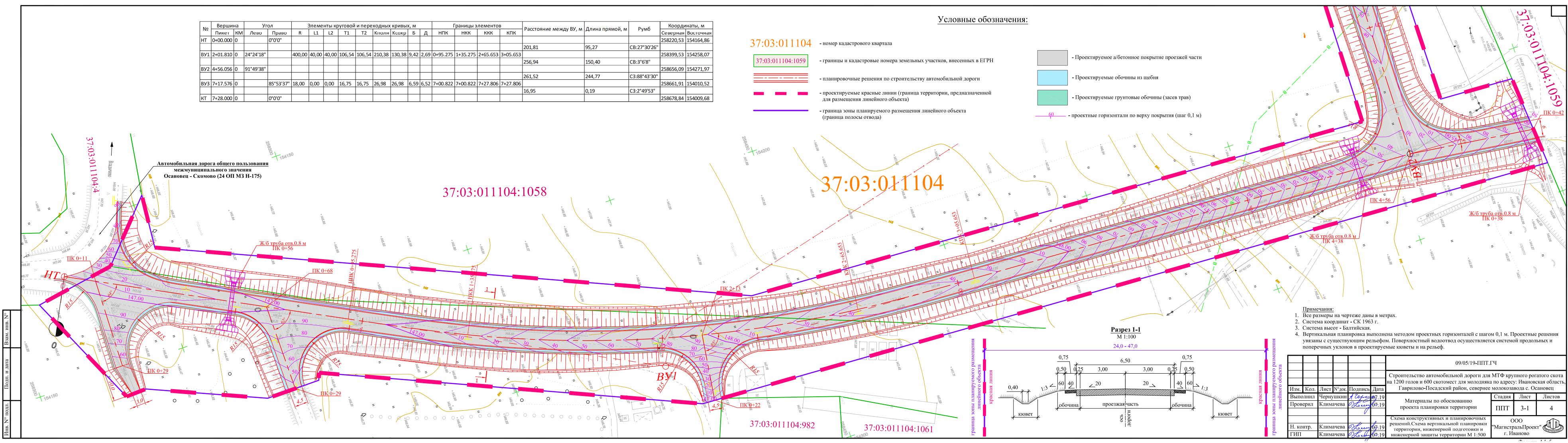
50

0

50 100 150 200 300 м

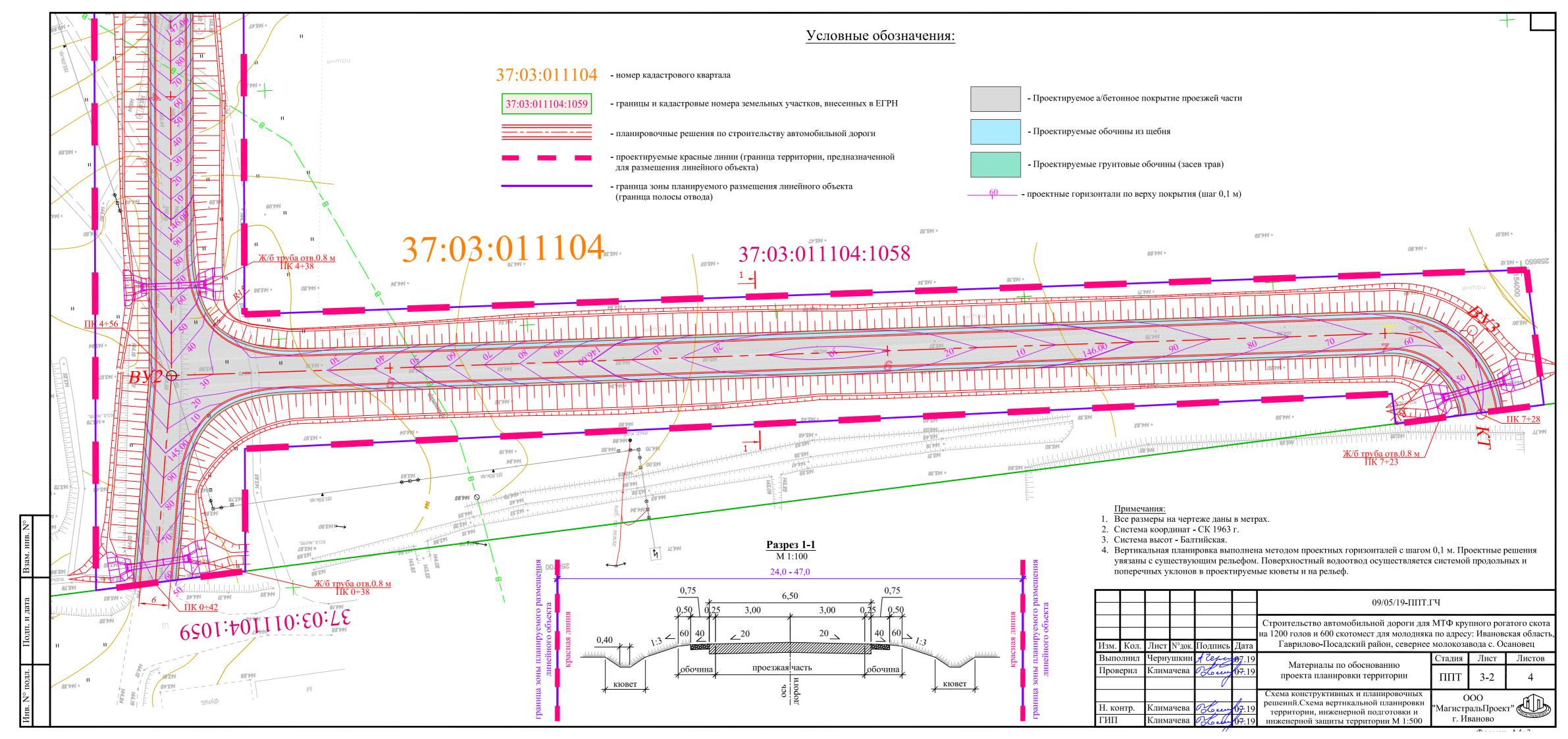
Гаврилово-Посадский район, севернее	молокоза	вода с. Ос	сановец
Mazanya zy za ofeoyonayya	Стадия	Лист	Листов
Материалы по обоснованию проекта планировки территории	ППТ	2	4
Схема организации улично-дорожной сети и схема движения транспорта M 1:5000	"Магистр	ОО ральПроек ваново	TT"
		A	. A 7

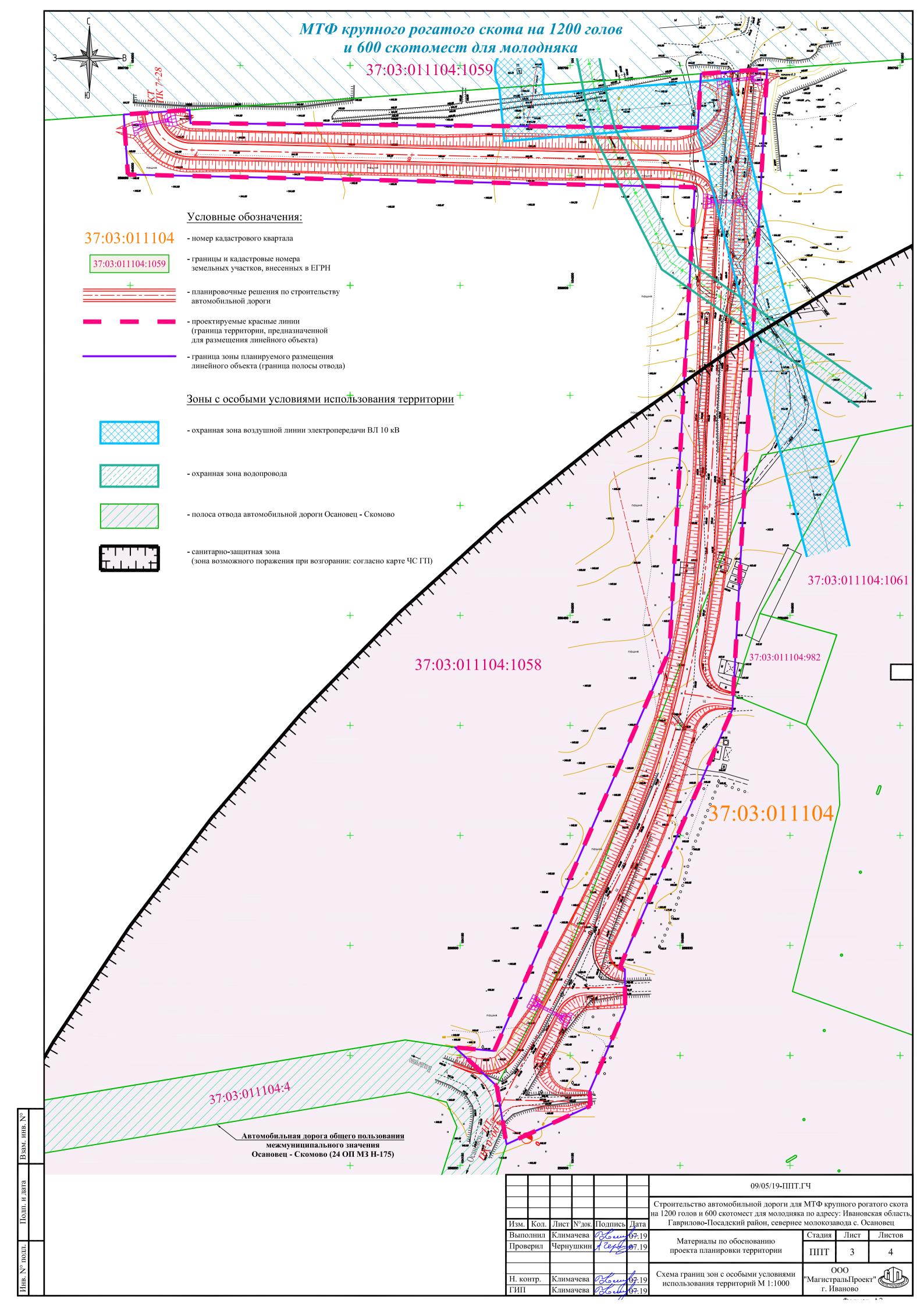
NՉ	Вершин	јина Угол			Элементы круговой и переходных кривых, м							х, м		Границы элементов				Расстояние между ВУ, м		Dune	Коорди	инаты, м
N≌	Пикет	КM	Лево	Право	R	L1	L2	T1	Т2	<mark>Кполн</mark>	Ксохр	Б	Д	ΗΠК	нкк	ККК	КПК	Расстояние между ву, м	м длина прямой, м тумо	Румб	Северная	Восточна
HT	0+00.000	0		0°0'0''																	258220,53	154164,8
																		201,81	95,27	CB:27°30'26"		
ВУ1	2+01.810	0	24°24'18"		400,00	40,00	40,00	106,54	106,54	210,38	130,38	9,42	2,69	0+95.275	1+35.275	2+65.653	3+05.653				258399,53	154258,0
																		256,94	150,40	CB:3°6'8"		
ВУ2	4+56.056	0	91°49'38"																		258656,09	154271,97
																		261,52	244,77	C3:88°43'30"		
ВУЗ	7+17.576	0		85°53'37"	18,00	0,00	0,00	16,75	16,75	26,98	26,98	6,59	6,52	7+00.822	7+00.822	7+27.806	7+27.806				258661,91	154010,52
																		16,95	0,19	C3:2°49'53"		
KT	7+28.000	0		0°0'0''																	258678,84	154009,68





уктивных и планировочных ма вертикальной планировки , инженерной подготовки и защиты территории М 1:500	ООО Магистрал г. Иван





Раздел 4 «Материалы по обоснованию проекта планировки территории. Пояснительная записка»

# ПОЯСНИТЕЛЬНАЯ ЗАПИСКА

## Исходные данные и условия для подготовки проекта планировки территории линейного объекта

Документация по планировке территории линейного объекта – автомобильной дороги для МТФ крупного рогатого скота на 1200 голов и 600 скотомест для молодняка по адресу: Ивановская область, Гаврилово-Посадский район, севернее молокозавода с. Осановец, разработана на основании:

- 1. Постановления Администрации Гаврилово-Посадского муниципального района от 11.07.2019 № 422-п о разработке проектов планировки и межевания территории линейного объекта.
- 2. Технического задания на разработку документации по планировке территории линейного объекта.
- 3. Топографической съемки, выполненной ООО «Инженер» в 2019 г.
- 4. Выписки из ЕГРН на земельный участок с кадастровым номером 37:03:011104:1058.
- 5. Кадастрового плана территории (кадастровый квартал 37:03:011104).

### Основная нормативно-правовая и методическая база

Документация разработана и составлена с учетом следующих нормативных документов:

- Градостроительный кодекс Российской Федерации от 29.12.2004 N 190-ФЗ (ред. от 27.06.2019) (с изм. и доп., вступ. в силу с 01.07.2019);
- Земельный кодекс Российской Федерации от 25.10.2001 N 136-ФЗ (ред. от 27.06.2019);
- Закон Ивановской области от 14.07.2008 N 82-O3 «О градостроительной деятельности на территории Ивановской области» (в ред. от 05.06.2019 N 33-O3);
- Постановление Правительства Ивановской области от 29.12.2017 N 526-п «Об утверждении региональных нормативов градостроительного проектирования Ивановской области» (в ред. от 24.12.2018 N 393-п);
- Генеральный план Осановецкого сельского поселения, утвержденный решением Совета Осановецкого сельского поселения Гаврилово-Посадского муниципального района Ивановской области от 23.05.2014 № 113 (в редакции решения Совета Гаврилово-Посадского муниципального района Ивановской области от 09.08.2018 № 192);
- Правила землепользования и застройки Осановецкого сельского поселения, утвержденные решением Совета Осановецкого сельского поселения Гаврилово-Посадского муниципального района Ивановской области от 27.11.2013 № 88 (в редакции решения Совета Гаврилово-Посадского муниципального района Ивановской области от 26.07.2017 № 148);
- Местные нормативы градостроительного проектирования Осановецкого сельского поселения Гаврилово-Посадского муниципального района Ивановской области;
- Приказ Министерства строительства и жилищно-коммунального хозяйства Российской Федерации от 25.04.2017 г. N 738/пр «Об утверждении видов элементов планировочной структуры»;
- Постановление Правительства РФ от 12 мая 2017 г. N 564 «Об утверждении Положения о составе и содержании проектов планировки территории, предусматривающих размещение одного или нескольких линейных объектов»;
- Федеральный закон от 08.11.2007 г. N 257-ФЗ «Об автомобильных дорогах и о дорожной деятельности в Российской Федерации и о внесении изменений в отдельные законодательные акты Российской Федерации» (последняя редакция);
- Федеральный закон от 22.07.2008 г. N 123-ФЗ «Технический регламент о требованиях пожарной безопасности» (последняя редакция);

						09/05/19-ППТ.П	3						
Изм.	Кол.уч.	Лист	№ док.	Подпись	Дата								
Вып	олнил	Клима	чева /	Bour	07.19		Стадия	Лист	Листов				
		Лебедева		Лебедева		Лебедева		JA.	07.19	Management	ППТ	1	9
				0	2	Материалы по обоснованию		000	<b>~</b>				
Н. контр.	Климачева 🖉		имачева 2 2007 107.19		проекта планировки территории	«МагистральПроект»							
ГИП		Клима	чева /	Refer	07.19		г. И	ваново	AT DETPATIATION				

- Федеральный закон от 25.06.2002 г. N 73-ФЗ «Об объектах культурного наследия (памятниках истории и культуры) народов Российской Федерации»;
- РДС 30-201-98 «Инструкция о порядке проектирования и установления красных линий в городах и других поселениях Российской Федерации»;
- СП 243.1326000.2015 «Проектирование и строительство автомобильных дорог с низкой интенсивностью движения»;
- СП 47.13330.2016 «Инженерные изыскания для строительства. Основные положения»;
- СП 11-104-97 «Инженерно-геодезические изыскания для строительства»;
- СП 11-112-2001 «Порядок разработки и состав раздела "Инженерно-технические мероприятия гражданской обороны. Мероприятия по предупреждению чрезвычайных ситуаций" градостроительной документации для территорий городских и сельских поселений, других муниципальных образований» и иные нормативные правовые акты Российской Федерации, Ивановской области, Гаврилово-Посадского муниципального района Ивановской области, Осановецкого сельского поселения Гаврилово-Посадского муниципального района Ивановской области.

#### Обоснование положений по размещению линейного объекта

#### Обоснование параметров линейного объекта, планируемого к размещению

Наименование, основные характеристики (категория, протяженность, проектная мощность, пропускная способность, грузонапряженность, интенсивность движения) и назначение планируемого для размещения линейного объекта. Характеристика трассы линейного объекта, района его строительства, описание полосы отвода.

Планируемая территория, предназначенная для размещения линейного объекта, располагается на землях Осановецкого сельского поселения Гаврилово-Посадского муниципального района Ивановской области.

Проектируемая автомобильная дорога предназначена для подъезда к проектируемой МТФ крупного рогатого скота на 1200 голов и 600 скотомест для молодняка, расположенной на земельном участке с кадастровым номером 37:03:011104:1059, имеет выход на автомобильную дорогу общего пользования межмуниципального значения Осановец – Скомово.

В существующих условиях к земельному участку с кадастровым номером 37:03:011104:1059 имеется щебеночный подъезд шириной от 3,4 м до 7,3 м., который не обеспечивает движение транспорта с нормативными скоростями, не удовлетворяет требованиям безопасности дорожного движения.

Проектом предусмотрено строительство новой автомобильной дороги в соответствии с требованиями СП 243.1326000.2015 «Проектирование и строительство автомобильных дорог с низкой интенсивностью движения».

К проектированию принята автомобильная дорога категории IVA-п с параметрами:

- число полос движения 2;
- ширина полосы движения 3,0 м;
- ширина краевой полосы у обочины 0,25 м;
- ширина укрепленной части обочины 0,75 м;
- ширина грунтовой части обочины 0,5 м;
- ширина земляного полотна 9,0 м.

Протяженность проектируемой автомобильной дороги по проектной оси – 728,0 м.

Начальная точка трассы (НТТ) ПК 0+00 расположена на примыкании к автомобильной дороге общего пользования межмуниципального значения Осановец – Скомово. Конечная точка трассы (КТТ) ПК 7+28 расположена на границе земельного участка с кадастровым номером 37:03:011104:1059.

Согласно СП 243.1326000.2015 дорожная одежда принята капитального типа с асфальтобетонным покрытием. Расчетная нагрузка на ось – 115 кН.

Поверхностный водоотвод с проезжей части автомобильной дороги, примыканий, пересечений, а также с прилегающей территории осуществляется в проектируемые кюветы и на рельеф. Вертикальная планировка по верху покрытия выполнена методом проектных горизонталей с шагом 0,1 м. Проектные решения увязаны с существующим рельефом.

							Лист
						09/05/19-ППТ.ПЗ	2
Изм.	Кол.уч.	Лист	№ док.	Подпись	Дата		Z

Для обеспечения безопасности движения и информирования водителей об условиях и особенностях движения проектом предусмотрена установка дорожных знаков, сигнальных столбиков в соответствии с требованиями ГОСТ Р 52289-2004 «Технические средства организации дорожного движения. Правила применения дорожных знаков, разметки, светофоров, дорожных ограждений и направляющих устройств».

Необходимые данные представлены на чертеже «Схема конструктивных и планировочных решений. Схема вертикальной планировки территории, инженерной подготовки и инженерной защиты территории М 1:500» в графической части тома.

Проектирование путепроводов, эстакад, пешеходных переходов, развязок, остановок общественного транспорта, мест размещения объектов дорожного сервиса не предусмотрено.

Планируемая территория расположена в границах кадастрового квартала 37:03:011104.

Трасса проектируемой автомобильной дороги проходит по земельному участку с кадастровым номером 37:03:011104:1058: ВИД использования ПО документу для сельскохозяйственного производства.

В соответствии с Правилами землепользования и застройки Осановецкого сельского поселения Гаврилово-Посадского муниципального района Ивановской области планируемая территория располагается:

- в зоне сельскохозяйственного назначения;

в зоне транспортной и инженерной инфраструктур.

Согласно Приказу Министерства строительства и жилищно-коммунального хозяйства Российской Федерации от 25.04.2017 г. N 738/пр «Об утверждении видов элементов планировочной структуры», в проекте планировки территории выделяется элемент планировочной структуры территория, предназначенная для размещения линейного объекта. Границы элемента планировочной структуры совпадают с красными линиями. Проектируемые красные линии устанавливаются по границе зоны планируемого размещения линейного объекта (границе полосы отвода автомобильной дороги). Ширина в красных линиях составляет от 24,0 до 47,0 м. Необходимые данные представлены на чертеже «Чертеж красных линий. Чертеж границ зоны планируемого размещения линейного объекта М 1:1000» в графической части Тома 1.1.

Площадь зоны планируемого размещения линейного объекта (полосы отвода) – 23 779 м<sup>2</sup>.

В границу полосы отвода линейного объекта входит вся зона производства работ по строительству автомобильной дороги, включая стоянки строительных механизмов при производстве работ и отвалы грунта, в том числе растительного. Устройство площадок складирования материалов и изделий, полигонов сборки конструкций не предусмотрено. Устройство строительной площадки с щебеночным покрытием и стоянки техники с покрытием из железобетонных плит предусмотрено в районе съезда на ПК 0+11 в границах полосы отвода.

#### Обоснование размещения линейного объекта на планируемой территории

Описание природно-климатических условий территории, в отношении которой разрабатывается проект планировки территории.

По климатическим условиям территория проектирования принадлежит к умеренному широтному поясу средней полосы России, в соответствии с СП 131.13330.2012 относится к климатическому району II-В. В таблицах 1 и 2 приведены климатические параметры теплого и холодного периодов года для Ивановской области, согласно СП 131.13330.2012.

Таблица 1. Климатические параметры теплого периода года

	№ 1/п					Наименование показателей	Величина	a				
	1	Баромо	етричес	ское давле	ние, гГ	Ia	995					
	2	Темпер	емпература воздуха, °С обеспеченностью 0,95									
	3	Темпер	25,1									
	4	Средняя максимальная температура воздуха наиболее теплого месяца, °С										
	5	Абсолі	ютная в	максималн	ная те	мпература воздуха, °С	38					
	6	Средня	яя суто	чная ампл	итуда	температуры воздуха наиболее теплого месяца, °С	11,1					
								Лис				
						09/05/19-ППТ.ПЗ		3				
Изм.	Кол.уч.	Лист	№ док.	Подпись	Дата							

7	Средняя месячная относительная влажность воздуха наиболее теплого месяца, %	72
8	Средняя месячная относительная влажность воздуха наиболее теплого месяца в 15 ч. (%)	56
9	Количество осадков за апрель-октябрь, мм	437
10	Суточный максимум осадков, мм	78
11	Преобладающее направление ветра за июнь-август	3
12	Минимальная из средних скоростей ветра по румбам за июль, м/с	2,8

#### Таблица 2. Климатические параметры холодного периода года

№ п/п	Наименование	показателей	Í		Величина				
1	T	а <b>с</b> с		0,98	-38				
2	- Температура воздуха наиболее холодных суток,		ченностью	0,92	-34				
3	Температура воздуха наиболее холодной пятиды	невки. °С.		0,98	-34				
4	обеспеченностью		0,92	-30					
5	Температура воздуха, °С обеспеченностью	Температура воздуха, °С обеспеченностью							
6	Абсолютная минимальная температура воздуха,	-45							
7	Среднесуточная амплитуда температуры воздух	7,1							
8		≤0°С прод		жительность	152				
9		SOC	средняя	температура	-7,4				
10	Продолжительность (сут) и средняя температура воздуха (°С) периода со	≤ 8°C	продолж	жительность	219				
11	средняя температура воздуха (С) периода со средней суточной температурой воздуха	20 C	средняя	средняя температура					
12		≤ 10°C	продол	продолжительность					
13		≤ 10 C	средняя	температура	-2,9				
14	Среднемесячная относительная влажность возду	ха наиболе	е холодного ме	сяца, %	85				
15	Среднемесячная относит. влажность воздуха на	иболее холо	одного месяца в	з 15 ч, %	84				
16	Количество осадков за ноябрь-март, мм				209				
17	Преобладающее направление ветра за декабрь-	ревраль	_		Ю				
18	Максимальная из средних скоростей ветра по ру	умбам за ян	варь, м/с		4,9				
19	Средняя скорость ветра, за период со среднесут	очной темп	ературой возду	ха≤8°С, м/с	4,2				

Из-за сравнительно большой удаленности от бассейна Атлантического океана климат района носит умеренно континентальный характер. Зима продолжительная, умеренно морозная со значительным снежным покровом. Самый холодный месяц года – январь со среднемесячной температурой –11,9°С. Вторжение арктических воздушных масс вызывают похолодания до –25- $30^{\circ}$ С. Абсолютный минимум температуры –45°С. Лето относительно короткое, умеренно теплое и влажное. Самый теплый месяц года – июль, со средней месячной температурой +17,6°С. В июне – августе в дневные часы температура воздуха может подниматься до +28-29°С, а в особо теплые годы – до +30-35°С. Абсолютный максимум температуры +38°С. Характерные температуры воздуха для Ивановской области в соответствии с данными СП 131.13330.2012 приведены в таблице 3.

Таблица 3. Средняя месячная и годовая температура воздуха (<sup>0</sup>С)

Месяц	Ι	Π	Ш	IV	V	VI	VII	VIII	IX	Х	XI	XII	Год
Температура	-11,9	-10,9	-5,1	4,1	11,4	15,8	17,6	15,8	10,1	3,5	-3,1	-8,1	3,3

## <u>Рельеф</u>

Абсолютные отметки поверхности земли по оси проектируемой автомобильной дороги колеблются от 143.91 м. до 147.56 м. Перепад высот составляет 3,65 м.

							Лист
						09/05/19-ППТ.ПЗ	4
Изм.	Кол.уч.	Лист	№ док.	Подпись	Дата		4

# Сведения о категории земель, на которых располагается (будет располагаться) линейный объект.

Категория земель:

- земли населенных пунктов;

- земли сельскохозяйственного назначения.

Сведения о размещении линейного объекта и его инфраструктуры на землях сельскохозяйственного назначения, лесного, водного фондов, землях особо охраняемых природных территорий.

Размещение линейного объекта и его инфраструктуры на землях лесного, водного фондов, землях особо охраняемых природных территорий не предусматривается. Трасса проектируемой автомобильной дороги проходит по землям сельскохозяйственного назначения.

В соответствии с Перечнем муниципальных образований субъектов Российской Федерации, в границах которых имеются ООПТ федерального значения, их охранные зоны, а также территории, зарезервированные под создание новых ООПТ федерального значения согласно Плану мероприятий по реализации Концепции развития системы особо охраняемых природных территорий федерального значения на период до 2020 года, утвержденному распоряжением Правительства Российской Федерации от 22.12.2011 № 2322-р, находящиеся в ведении Минприроды России (письмо Министерства природных ресурсов и экологии Российской Федерации), <u>особо охраняемые природные территории федерального значения в районе</u> размещения линейного объекта отсутствуют.

Согласно письму Департамента природных ресурсов и экологии Ивановской области № 2517-041/01-15 от 12.07.2019 г., <u>особо охраняемые природные территории регионального</u> значения в районе размещения линейного объекта отсутствуют.

Согласно письму Администрации Гаврилово-Посадского муниципального района № 1300 от 11.07.2019 г., <u>особо охраняемые природные территории местного значения в районе размещения</u> линейного объекта отсутствуют.

#### Обоснование определения границ зоны планируемого размещения линейного объекта

Для размещения линейного объекта – автомобильной дороги для МТФ крупного рогатого скота на 1200 голов и 600 скотомест для молодняка, отводятся земли Осановецкого сельского поселения Гаврилово-Посадского муниципального района Ивановской области.

Планируемая территория расположена в границах кадастрового квартала 37:03:011104.

Трасса проектируемой автомобильной дороги проходит по земельному участку с кадастровым номером 37:03:011104:1058: вид использования по документу – для сельскохозяйственного производства. В связи с размещением проектируемой автомобильной дороги данный земельный участок подлежит расформированию и перемежеванию. Мероприятия по изъятию земельных участков и возмещению убытков правообладателям земельных участков не проводятся. Под проектируемую автомобильную дорогу отводится единый земельный участок.

Площадь полосы отвода для размещения линейного объекта – 23 779 м<sup>2</sup>.

Таблица 4. Ведомость занимаемых земель

1 405	ппца ¬	. Бед	JMOCT	ь занима	CMDIA	сэсисль			
№ п/п		Ha	именс	вание		Площадь, кв.м.	Правообладатели	Примечание	
H	Іа зем	лях О	санов	ецкого с	ельск	сого поселе	ния Гаврилово-Пос	адского муниципального район	<u>ia</u>
1	земел под с автом для М скота ското адрео Гавр север	тьный строит иобил ИТФ 1 и на 12 омест су: Ив илово	і учас гельст ьной крупн 200 го для м ановс -Поса юлоко	во дороги ого рога лов и 60 олодняк кая обла дский ра озавода	гого 0 а по ість, айон,	7700	Земли, государственная собственность на которые не разграничена	Кадастровый квартал 37:03:01 Категория земель: земли населенных пунктов	1104
				ИТС	ОГО:	7700			
Изм.	Кол.уч.	Лист	№ док.	Подпись	Дата		09/05/19-1	ППТ.ПЗ	Лист 5
11500	10011.9 1.	Jinei	- док.	подшиов	<i>д</i> ата	1			L

	На ранее учтенных земельных участках							
2	Занимаемый (формируемый) земельный участок под строительство автомобильной дороги для МТФ крупного рогатого скота на 1200 голов и 600 скотомест для молодняка по адресу: Ивановская область, Гаврилово-Посадский район, севернее молокозавода с. Осановец	16 079	Частная собственность	Часть земельного участка с кадастровым номером 37:03:011104:1058 Вид использования по документу: для сельскохозяйственного производства Категория земель: земли сельскохозяйственного назначения				
	ИТОГО:	16 079						
	ВСЕГО:	23 779						

В границах полосы отвода автомобильной дороги, за исключением случаев, предусмотренных Федеральным законом от 8 ноября 2007 г. N 257-Ф «Об автомобильных дорогах и о дорожной деятельности в Российской Федерации и о внесении изменений в отдельные законодательные акты Российской Федерации (последняя редакция)», запрещаются:

1) выполнение работ, не связанных со строительством, с реконструкцией, капитальным ремонтом, ремонтом и содержанием автомобильной дороги, а также с размещением объектов дорожного сервиса;

2) размещение зданий, строений, сооружений и других объектов, не предназначенных для обслуживания автомобильной дороги, ее строительства, реконструкции, капитального ремонта, ремонта и содержания и не относящихся к объектам дорожного сервиса;

3) распашка земельных участков, покос травы, осуществление рубок и повреждение лесных насаждений и иных многолетних насаждений, снятие дерна и выемка грунта, за исключением работ по содержанию полосы отвода автомобильной дороги или ремонту автомобильной дороги, ее участков;

4) выпас животных, а также их прогон через автомобильные дороги вне специально установленных мест, согласованных с владельцами автомобильных дорог;

5) установка рекламных конструкций, не соответствующих требованиям технических регламентов и (или) нормативным правовым актам о безопасности дорожного движения;

6) установка информационных щитов и указателей, не имеющих отношения к обеспечению безопасности дорожного движения или осуществлению дорожной деятельности.

Допускается использование гражданами или юридическими лицами земельных участков в границах полос отвода автомобильных дорог (за исключением частных автомобильных дорог) в целях строительства, реконструкции, капитального ремонта объектов дорожного сервиса, их эксплуатации, установки и эксплуатации рекламных конструкций на условиях частного сервитута. Допускается использование гражданами или юридическими лицами земельных участков в границах полос отвода автомобильных дорог (за исключением частных автомобильных дорог) в целях полос отвода автомобильных дорог (за исключением частных автомобильных дорог) в целях прокладки, переноса, переустройства инженерных коммуникаций, их эксплуатации на условиях публичного сервитута. При этом прекращение права постоянного (бессрочного) пользования данными земельными участками не требуется.

Сведения о резервируемых земельных участках в пределах территории проектирования, обеспечивающих размещение предусмотренных проектом линейных объектов, необходимых для государственных и муниципальных нужд.

Резервирование земельных участков не предусматривается.

Перечни искусственных сооружений, пересечений, примыканий, перечень инженерных коммуникаций, подлежащих переустройству.

Пересечения и примыкания устраиваются простейшего типа в одном уровне. Радиусы закруглений приняты 15 м.

							Лист
						09/05/19-ППТ.ПЗ	(
Изм.	Кол.уч.	Лист	№ лок.	Подпись	Лата		0

Таблица 5	аблица 5. Ведомость автомобильных примыканий и пересечений						
ПК+	Наименование примыканий и пересечений	Ширина, м	Угол пересечения, град.	Радиус закругления, м	Примечание		
0+11	съезд вправо	3,0	64	15			
0+68	съезд вправо	4,5	62	15			
2+13	съезд вправо	4,5	85	15			
4+56	съезд вправо	6,0	5	15			

#### Искусственные сооружения

Для пропуска воды через автомобильную дорогу и съезды проектом предусмотрено строительство 4<sup>-х</sup> круглых железобетонных водопропускных труб отв. 0,8 м.

Расчетные вертикальные нагрузки на искусственные сооружения – А-14, Н-14.

Сборные железобетонные звенья проектируемых труб соответствуют требованиям ГОСТ 24547-81 «Звенья железобетонные водопропускных труб под насыпи автомобильных и железных дорог. Общие технические условия». Конструкция водопропускных труб принята применительно к типовому проекту 503-7-015.90 «Трубы водопропускные круглые железобетонные из длинномерных звеньев отверстием 1,0; 1,2; 1,4 и 1,6 под автомобильные дороги».

Все конструктивные элементы труб заводского изготовления.

Режим работы труб – безнапорный.

Инженерно-геологические условия в районе строительства по условиям промерзания грунтов требуют замены грунта под оголовками труб на щебеночно-песчаную смесь глубиной заложения на 0,25 м. ниже расчетной глубины промерзания естественного основания.

Предусмотрено устройство выходных и входных оголовков из сборного железобетона, а также устройство лотков из монолитного бетона. Фундаментные части труб представлены сборными фундаментами: железобетонные лекальные блоки соединяются между собой участками из монолитного бетона. Фундаменты устраиваются на щебеночной подготовке. Звенья труб укладываются с учетом строительного подъема. Укрепление откосов насыпи и русел входных и выходных оголовков принято монолитным бетоном. Конструкция укреплений принята применительно к типовому проекту типовому проекту серии 3.501.1-156.

Пересечение границ зоны планируемого размещения линейного объекта (объектов) с сохраняемыми объектами капитального строительства (здание, строение, сооружение, объект, строительство которого не завершено), существующими и строящимися на момент подготовки проекта планировки территории.

В границах зоны планируемого размещения линейного объекта существующих и строящихся на момент подготовки проекта планировки территории объектов капитального строительства не выявлено. Мероприятия по защите объектов капитального строительства в связи с размещением линейного объекта не предусматриваются. Затрат, связанных со сносом зданий и сооружений, переселением людей не предусмотрено.

#### Пересечение границ зоны планируемого размещения линейного объекта (объектов) с объектами капитального строительства, строительство которых запланировано в соответствии с ранее утвержденной документацией по планировке территории.

В границах зоны планируемого размещения линейного объекта размещение объектов капитального строительства жилого, производственного, общественно-делового, социального и иного назначения не предусмотрено.

							Лист
						09/05/19-ППТ.ПЗ	7
Изм.	Кол.уч.	Лист	№ док.	Подпись	Дата		/

## <u>Обоснование размещения линейного объекта с учетом особых условий использования</u> <u>территорий и мероприятий по сохранению объектов культурного наследия</u>

Обоснование необходимости размещения линейного объекта и его инфраструктуры на территориях, зонах объектов культурного наследия, зонах с особыми условиями использования территорий.

Согласно Градостроительному кодексу Российской Федерации (Статья 1, п. 4), зоны с особыми условиями использования территорий – охранные, санитарно-защитные зоны, зоны охраны объектов культурного наследия (памятников истории и культуры) народов Российской Федерации (далее – объекты культурного наследия), водоохранные зоны, зоны затопления, подтопления, зоны санитарной охраны источников питьевого и хозяйственно-бытового водоснабжения, зоны охраняемых объектов, иные зоны, устанавливаемые в соответствии с законодательством Российской Федерации.

Согласно письму Комитета Ивановской области по государственной охране объектов культурного наследия, <u>объекты культурного наследия в районе размещения линейного объекта отсутствуют</u>. Мероприятия по сохранению объектов культурного наследия не предусматриваются. Сведений об объектах археологического наследия на планируемой территории нет. Мероприятия по сохранению объектов археологического наследия не предусматриваются.

Зонами с особыми условиями использования на территории размещения линейного объекта являются:

- санитарно-защитные зоны;
- охранная зона воздушной линии электропередач ВЛ 10 кВ;
- охранная зона водопровода.

Санитарно-защитная зона (СЗЗ) – специальная территория с особым режимом использования, которая устанавливается вокруг объектов и производств, являющихся источниками воздействия на среду обитания и здоровье человека. По своему функциональному назначению СЗЗ – это защитный барьер, обеспечивающий уровень безопасности населения при эксплуатации объекта в штатном режиме.

Охранные зоны устанавливаются во избежание повреждения инженерных сетей и сооружений. Режим использования земельных участков, расположенных в границах охранных зон инженерных сетей, регламентируется соответствующими нормативными документами.

Необходимые данные представлены на чертеже «Схема границ зон с особыми условиями использования территорий М 1:1000» в графической части тома.

#### Вертикальная планировка и инженерная подготовка территории

Поверхностный водоотвод с проезжей части автомобильной дороги, примыканий, пересечений, а также с прилегающей территории осуществляется в проектируемые кюветы и на рельеф. Вертикальная планировка по верху покрытия выполнена методом проектных горизонталей с шагом 0,1 м. Проектные решения увязаны с существующим рельефом. Необходимые данные представлены на чертеже «Схема конструктивных и планировочных решений. Схема вертикальной планировки территории, инженерной подготовки и инженерной защиты территории М 1:500» в графической части тома.

Проявлений неблагоприятных физико-геологических процессов на планируемой территории и вблизи нее не наблюдается. Инженерная подготовка территории перед производством основных работ по строительству автомобильной дороги заключается в разборке существующего щебеночного проезда, снятии растительного слоя грунта, рубке деревьев и кустарника, попадающих в зону производства работ.

							Лист
						09/05/19-ППТ.ПЗ	0
Изм.	Кол.уч.	Лист	№ док.	Подпись	Дата		8

## Иные вопросы планировки территории

## Основные технико-экономические показатели проекта планировки

<u>о</u> п	Наименование показателей	Ед. изм.	Количество	
	2	3	4	
l	Класс дороги		дорога обычная	
2	Категория дороги		IVA-п	
3	Протяженность автомобильной дороги по проектной оси	М	728	
4	Расчетная скорость	км/ч	70	
5	Число полос движения	ШТ	2	
5	Ширина полосы движения	М	3,0	
7	Ширина проезжей части	М	6,0	
8	Ширина краевой полосы у обочины	М	0,25	
9	Ширина укрепленной части обочины	М	0,75	
0	Ширина грунтовой части обочины	М	0,5	
1	Количество углов поворота	ШТ	3	
2	Тип дорожной одежды		капитальный	
3	Вид покрытия		асфальтобетон	
4	Расчетные нагрузки для расчета дорожной одежды	115 кН		
5	Площадь покрытия автомобильной дороги, в том числе пересечения, примыкания (а/бетон)	м <sup>2</sup>	5948	
6	Площадь покрытия обочин, в том числе пересечения, примыкания (щебень)	M <sup>2</sup>	1196	
7	Искусственные сооружения на основной дороге / на съездах	шт / шт	3/1	

							Лис
						09/05/19-ППТ.ПЗ	0
Изм.	Кол.уч.	Лист	№ док.	Подпись	Дата		9

Приложения

A.

#### АДМИНИСТРАЦИЯ ГАВРИЛОВО-ПОСАДСКОГО МУНИЦИПАЛЬНОГО РАЙОНА ИВАНОВСКОЙ ОБЛАСТИ ПОСТАНОВЛЕНИЕ

#### or 11.07.2019 № 422-n

#### О разработке проектов планировки и межевания территории линейного объекта «Строительство автомобильной дороги для МТФ крупного рогатого скота на 1200 голов и 600 скотомест молодняка по адресу: Ивановская область, Гаврилово-Посадский район, севернее молокозавода с.Осановец»

В соответствии со статьями 41, 42, 43, 45, 46 Градостроительного кодекса Российской Федерации, Федеральным законом от 06.10.2003 №131-ФЗ «Об общих принципах организации местного самоуправления в Российской Федерации», Уставом Гаврилово-Посадского муниципального района, в целях обеспечения устойчивого развития территории, установления границ земельного участка, предназначенного для строительства автомобильной дороги, Администрация Гаврилово-Посадского муниципального района постановляет:

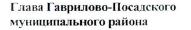
1. Принять решение о разработке проектов планировки и межевания территорий линейного объекта «Строительство автомобильной дороги для МТФ крупного рогатого скота на 1200 голов и 600 скотомест молодняка по адресу: Ивановская область, Гаврилово-Посадский район, севернее молокозавода с.Осановец» (далее – проекты планировки и межевания территории).

2. Утвердить техническое задание на разработку проектов планировки и межевания территории согласно приложению 1 к настоящему постановлению.

3. Утвердить маршрут прохождения трассы планируемого к размещению линейного объекта согласно приложению 2 к настоящему постановлению.

4. Контроль за исполнением настоящего постановления возложить на заместителя Главы администрации Гаврилово-Посадского муниципального района, начальника Управления градостроительства и архитектуры Администрации Гаврилово-Посадского муниципального района Тензока В.Э.

5. Настоящее постановление вступает в силу со дня подписания.





Приложение 1 к постановлению Администрации Гаврилово-Посадского муниципального района от *11.04.2019* № *422-м* 

#### Техническое задание

на разработку проектов планировки и межевания территории линейного объекта «Строительство автомобильной дороги для МТФ крупного рогатого скота на 1200 голов и 600 скотомест молодняка по адресу: Ивановская область, Гаврилово-Посадский район, севернее молокозавода с.Осановец»

№ п/п	Перечень основных требований	Содержание требований
1	2	3
1	Основание для разработки документации	Постановление администрации Гаврилово- Посадского муниципального района от № «О разработке проектов планировки и межевания территории линейного объекта «Строительство автомобильной дороги для МТФ крупного рогатого скота на 1200 голов и 600 скотомест молодняка по адресу: Ивановская область, Гаврилово-Посадский район, севернее молокозавода с.Осановец»».
2	Заказчик	АО «Племзавод им. Дзержинского»
3	Срок выполнения работ	<ol> <li>Подготовка проектов планировки и межевания – 45 календарных дней с даты заключения контракта.</li> <li>Согласование и утверждение проектов планировки и межевания в соответствии с действующим законодательством – 70 календарных дней с даты получения документации от подрядчика по акту передачи.</li> </ol>
4	Цель разработки и задачи проекта	<ol> <li>Цель – обеспечение процесса архитектурно- строительного проектирования, строительства и ввода в эксплуатацию планируемого к размещению линейного объекта.</li> <li>Задачи:         <ul> <li>определение зоны планируемого размещения линейного объекта в соответствии с документами территориального планирования муниципального района;</li> <li>определение границ формируемых земельных участков, планируемых для предоставления под</li> </ul> </li> </ol>

	строительство планируемого к размещению линейного объекта;		<ul> <li>Схема территориального планирования Ивановской области, утвержденная</li> </ul>
	- определение границ земельных участков,		Постановлением Правительства Ивановской области от 09.09.2009 № 255-п (ред. от
	предназначенных для размещения линейного		22.04.2019);
	объекта;		<ul> <li>Закон Ивановской области от 14.07.2008 № 82-ОЗ</li> </ul>
	- разработка проекта зоны с особыми условиями		(ред. от 05.06.2019) «О градостроительной
	использования территории планируемого к		деятельности на территории Ивановской области»
	размещению линейного объекта;		(принят Ивановской областной Думой 26.06.2008);
	- обеспечение публичности и открытости		• Генеральный план Осановецкого сельского
	градостроительных решений. - Генеральный план Осановецкого сельского		поселения;
5 Исходные данные	- Генеральный План Осановецкого сельского		• Правила землепользования и застройки
	- Правила землепользования и застройки		Осановецкого сельского поселения,
	Осановенкого сельского поселения, утвержденные		утвержденные Решением Совета Гаврилово-
	Решением Совета Гаврилово-Посадского		Посадского муниципального района от 26.06.2017
	муниципального района от 26.06.2017 №148;		Nº148:
	- Схема территориального планирования Гаврилово-		• Схема территориального планирования Гаврилово-
	Посадского муниципального района.		Посадского муниципального района.
6 Описание	Наименование элемента планировочной структуры:		• СП 42.13330.2011 «Градостроительство.
проектируемой	Проектируемая территории, предназначенная для		Планировка и застройка городских и сельских
территории с	размещения линейного объекта «Строительство		поселений»;
указанием	автомобильной дороги для МТФ крупного рогатого		<ul> <li>СП 165.1325800.2014 Инженерно-технические</li> </ul>
ее наименования	скота на 1200 голов и 600 скотомест молодняка по		мероприятия по гражданской обороне.
и основных	адресу: Ивановская область, Гаврилово-Посадский		Актуализированная редакция СНиП 2.01.51-90;
характеристик	район, севернее молокозавода с.Осановец». Ориентировочная площадь для разработки проекта		<ul> <li>Федеральный закон «Технический регламент о</li> </ul>
	Планировки и межевания территории – 1,0 га.		требованиях пожарной безопасности» от
	планировки и межевания территории 130 гм. Вид планируемого к размещению линейного объекта		22.07.2008 № 123-ФЗ (ред. от 19.10.2016 г);
	– автомобильная дорога.		• СП 47.13330.2012 «Инженерные изыскания для
	<ul> <li>автомоопльная дорога.</li> <li>Маршрут прохождения трассы планируемого к</li> </ul>		строительства. Основные положения»;
	размещению линейного объекта – указан в		<ul> <li>СП 11-104-97 «Инженерно-геодезические</li> </ul>
	приложении 2 к Постановлению Администрации		изыскания для строительства»;
	Гаврилово-Посадского муниципального района от		• Инструкция о порядке контроля и приемки
	Гаврилово-посадского муниципального рановани № «О разработке		геодезических, топографических и
	проектов планировки и межевания территории		картографических работ. ГКИНП (ГНТА) 17-004-
	проектов планировки и межевания торритор линейного объекта «Строительство автомобильной		99 и иные нормативные правовые акты
	дороги для МТФ крупного рогатого скота на 1200		Российской Федерации, Ивановской области,
	голов и 600 скотомест молодняка по адресу:		Гаврилово-Посадского района Ивановской
	Ивановская область, Гаврилово-Посадский район,		области.
	севернее молокозавода с.Осановец»».		В состав работ по подготовке документации по
Норматириза	<ul> <li>Градостроительный кодекс Российской Федерации</li> </ul>	8 Основные требования	•
7 Нормативная правовая	от 29.12.2004 № 190-ФЗ (ред. от 25.12.2018);	к составу и	
и методическая база	• Земельный кодекс Российской Федерации от	содержани	
	<ul> <li>земельный кодекс госсинской седерали и 25.10.2001 № 136-ФЗ (ред. от 25.12.2018) (с изм. и</li> </ul>	документа	
	доп., вступ. в силу с 01.06.2019);	документа	I. Проект планировки территории.
	• Схемы территориального планирования		Проект планировки территории состоит из основной
	• Схемы территориального планирования Российской Федерации;		
	I OCCUNCTON VOLCEPHILIN,		

	МАТЕРИАЛЫ ПО ОБОСНОВАНИЮ ПРОЕКТА
части, которая подлежит утверждению, и материалов	ПЛАНИРОВКИ ТЕРРИТОРИИ
по ее обоснованию.	Материалы по обоснованию проекта планировки
ОСНОВНАЯ (УТВЕРЖДАЕМАЯ) ЧАСТЬ	включают графические материалы и пояснительную
ПРОЕКТА ПЛАНИРОВКИ ТЕРРИТОРИИ	записку.
Основная часть проекта планировки территории	Графическая часть выполняется на топографической
включает в себя графическую и текстовую части.	подоснове в масштабе М 1:500.
1. Материалы основной (утверждаемой) части	1. Материалы по обоснованию проекта
проекта планировки территории в графической	планировки территории в графической части
части должны содержать:	должны содержать:
1. Чертеж границ зоны планируемого размещения	1. Схему расположения элемента планировочной
линейного объекта в масштабе М 1:500,	структуры (схема размещения проектируемой
на котором отображаются:	территории в структуре поселения) в масштабе М
<ul> <li>действующие и проектируемые красные линии,</li> </ul>	1:5000, на которой отображаются:
подлежащие отмене красные линии;	<ul> <li>границы проектируемой территории;</li> </ul>
<ul> <li>координаты концевых, поворотных точек с</li> </ul>	<ul> <li>зоны различного функционального назначения</li> </ul>
ведомостью координат;	в соответствии с документами
<ul> <li>номера кадастровых кварталов.</li> </ul>	территориального планирования;
<ul> <li>дороги, улицы, проезды, объекты транспортной</li> </ul>	<ul> <li>основные планировочные и транспортно-</li> </ul>
инфраструктуры;	коммуникационные связи.
<ul> <li>объекты инженерной инфраструктуры, границы</li> </ul>	2. Схему использования территории в период
планировочных ограничений от объектов	подготовки проекта планировки (опорный план) в
инженерной инфраструктуры;	масштабе М 1:500, на котором отображаются:
<ul> <li>границы зон планируемого размещения</li> </ul>	<ul> <li>действующие и проектируемые красные линии,</li> </ul>
объектов жилого, социально-культурного и	подлежащие отмене красные линии;
коммунально-бытового назначения, иных	<ul> <li>существующая застройка с характеристикой</li> </ul>
объектов капитального строительства.	зданий и сооружений по назначению,
На чертеже отображаются – красные линии;	этажности и капитальности;
границы элементов планировочной структуры	<ul> <li>границы земельных участков по формам</li> </ul>
(градостроительных комплексов, кварталов,	собственности, в том числе выделенных под
микропайонов, иных элементов); номера кварталов;	проектирование;
наименования существующих улиц, обозначение	
проектируемых улиц; границы проектируемой	<ul> <li>существующая улично-дорожная сеть с указанием типов покрытия проезжих частей;</li> </ul>
территории: границы и (или) фрагменты границ	<ul> <li>существующие транспортные сооружения,</li> </ul>
муниципальных образований (муниципального	<ul> <li>существующие транспортные сооружения, сооружения и коммуникации инженерной</li> </ul>
района, сельского поселения, городского округа) и	
населенного пункта, на территории которых	инфраструктуры. 3. Схему организации улично-дорожной сети и схему
осуществляется проектирование.	з. Схему организации улично-дорожной сеги и слему движения транспорта на соответствующей
2 Материалы основной (утверждаемой) части	движения транспорта на соответствующен территории в масштабе М 1:500, на которой
проекта планировки территории в текстовой	
части лолжны солержать: положения о размещении	отображаются:
объектов капитального строительства федерального,	– улицы и дороги с указанием их категории,
регионального или местного значения, включающие	класса;
свеления о зонах размещения объектов капитального	<ul> <li>хозяйственные проезды и скотопрогоны;</li> </ul>
строительства и их видах, красных линиях; о	
градостроительных регламентах, установленных	
правилами землепользования и застройки.	

T	_	объекты транспортной инфраструктуры, в том
		числе эстакады, путепроводы, мосты, тоннели,
		пешеходные переходы;
	-	остановочные пункты всех видов

общественного транспорта;

 сооружения и устройства для хранения и обслуживания транспортных средств (в том числе подземные);

4. Схему границ зон с особыми условиями использования территории в масштабе М 1:500, на которой отображаются: границы охранных, санитарно-защитных, водоохранных зон; зон санитарной охраны источников водоснабжения; зон охраны памятников истории и культуры, особо охраняемых природных территорий; границы иных зон с особыми условиями использования территории; месторождения полезных ископаемых. При небольшом количестве зон с особыми

три необлышом количестве зон с особлыни условиями использования территории схема может быть совмещена со схемой использования территории в период подготовки проекта планировки.

5. Схему границ территорий объектов культурного наследия в масштабе М 1:500 (при необходимости), на которой отображаются: объекты и границы территории объектов культурного наследия, включенных в единый государственный реестр объектов культурного наследия (памятников истории и культуры) народов Российской Федерации; границы территории вновь выявленных объектов культурного наследия.

При небольшом количестве объектов культурного наследия схема может быть совмещена со схемой использования территории в период подготовки проекта планировки.

 Схему, отображающую местоположение существующих объектов капитального строительства в масштабе М 1:500, на которой отображаются:

- действующие и проектируемые красные линии, подлежащие отмене красные линии;
- номера кадастровых кварталов.
- дороги, улицы, проезды, объекты транспортной инфраструктуры;
- здания, строения, объекты незавершенного строительства;

<ul> <li>план трассы с указанием пикетов, углов</li> </ul>
поворота;
<ol> <li>Иные необходимые материалы в графической форме для обоснования положений о планировке</li> </ol>
территории.
На всех чертежах отображаются – красные линии;
границы элементов планировочной структуры
(градостроительных комплексов, кварталов,
микрорайонов, иных элементов); номера кварталов;
наименования существующих улиц, обозначение
проектируемых улиц; границы проектируемой
территории; границы и (или) фрагменты границ
муниципальных образований (муниципального
района, сельского поселения, городского округа) и
населенного пункта, на территории которых
осуществляется проектирование.
Объединение нескольких чертежей в один
допускается при условии обеспечения читаемости
линий и условных обозначений графических
материалов.
2. Пояснительная записка обосновывающей части
проекта планировки в текстовой части должна
содержать: • обоснование параметров линейного объекта,
планируемого к размещению (категория,
протяженность, проектная мощность, пропускная
способность, основные параметры продольного,
поперечного профиля и др.); • обоснование размещения линейного объекта на
планируемой территории (ведомость земельных
участков разных форм собственности; ведомость
земель различных категорий по трассе линеиного
объекта и мероприятия по переводу земель из
одной категории в другую (при необходимости); сведения о пересечений трассы линейного объекта
с естественными и искусственными
препятствиями: сведения о пересечениях объекта с
автомобильными и железными дорогами и сетями
инженерно-технического обеспечения, сведения
об пересекаемых инженерных коммуникациях); • обоснование размещения линейного объекта с
учетом особых условий использования территорий
и мероприятий по сохранению объектов
культурного наследия:
<ul> <li>описание и обоснование мероприятий по защите территории от чрезвычайных ситуаций</li> </ul>
территории от чрезвычаиных ситуации
торитории от трезованителя споредение
природного и техногенного характера, проведение
природного и техногенного характера, проведение мероприятий по гражданской обороне и пожарной
приполного и техногенного характера, проведение


Проект межевания территории включает в себя	9
чертежи межевания территории на топографической	
подоснове в масштабе М 1:500, на которых	
отображаются:	
<ul> <li>красные линии, утвержденные в составе</li> </ul>	
проекта планировки территории;	
<ul> <li>линии отступа от красных линий в целях</li> </ul>	
определения места допустимого размещения	1
зланий, строений, сооружений;	10
<ul> <li>границы образуемых и изменяемых земельных</li> </ul>	
участков на кадастровом плане территории,	1
условные номера образуемых земельных	
участков;	
<ul> <li>границы территорий объектов культурного</li> </ul>	
наследия;	
<ul> <li>границы зон с особыми условиями</li> </ul>	
использования территорий;	
<ul> <li>границы зон действия публичных сервитутов.</li> </ul>	
Для размещения линейных объектов транспортной	
инфраструктуры федерального значения,	
регионального значения или местного значения,	
проект межевания территории включает в себя	
чертежи межевания территории, на которых	
отображаются границы существующих и (или)	
подлежащих образованию земельных участков, в том	
числе предполагаемых к изъятию для	
государственных или муниципальных нужд, для	
размещения таких объектов.	
В проекте межевания территории также должны	
быть указаны:	
1) площадь образуемых и изменяемых земельных	1
участков и их частей;	
2) образуемые земельные участки, которые после	
образования будут относиться к территориям	
общего пользования или имуществу общего	
пользования;	
3) вид разрешенного использования образуемых	
земельных участков в соответствии с проектом	
планировки территории в случаях,	
предусмотренных Градостроительным кодексом	
РФ.	
К чертежам межевания должна прилагаться	
ведомость координат поворотных точек границ	
земельных участков и предлагаемых проектом к	
установлению публичных сервитутов.	
y cranobachino ny omanie se y	

.

		0
9	Проектные материалы, передаваемые Заказчику Согласование	<ul> <li>По окончании работ Подрядчик передает Заказчику:</li> <li>I. Проект планировки территории.</li> <li>II. Проект межевания территории в составе проекта планировки.</li> <li>Результаты работ предоставляются в 4-х (четырех) экземплярах в сброшюрованном виде, а также в 1 (одном) экземпляре в электронном виде в формате PDF., DWG., DOCX., jpg.</li> <li>Выполняется Заказчиком.</li> </ul>
10	документации	
11		<ul> <li>Подрядчик обязуется:</li> <li>подготовить проекты планировки и межевания территории линейного объекта «Строительство автомобильной дороги для МТФ крупного рогатого скота на 1200 голов и 600 скотомест молодняка по адресу: Ивановская область, Гаврилово-Посадский район, севернее молокозавода с.Осановец»;</li> <li>при необходимости откорректировать проекты планировки и межевания территории линейного объекта «О разработке проектов планировки и межевания территории линейного объекта «Строительство автомобильной дороги для МТФ крупного рогатого скота на 1200 голов и 600 скотомест молодняка по адресу: Ивановская область, Гаврилово-Посадский район, севернее молокозавода с.Осановец» в соответствии с поступившими замечаниями, предложениями и рекомендациями в процессе проведения публичных слушаний.</li> </ul>
12	2 Порядок приемки выполненных работ	Подрядчик передает на основании заявления в Администрацию Гаврилово-Посадского муниципального района проекты планировки и межевания территории линейного объекта «Строительство автомобильной дороги для МТФ крупного рогатого скота на 1200 голов и 600 скотомест молодняка по адресу: Ивановская область, Гаврилово-Посадский район, севернее молокозавода с.Осановец». Подрядчик принимает участие в организации и проведении публичных слушаний, предоставляет необходимые демонстрационные материалы. По результатам рассмотрения материалов на публичных слушаниях, при необходимости, подрядчик вносит изменения и дополнения в проекты.

Приложение 2 к постановлению Администрации Гаврилово-Посадского муниципального района от <u>11.07.2019</u> № <u>4</u>22-*м* 

Маршрут прохождения трассы планируемого к размещению линейного объекта



# картографии" по Ивановской области полное наименование органа регистрации прав

#### Выписка из Единого государственного реестра недвижимости об объекте недвижимости

Сведения о характеристиках объекта недвижимости

Разлед 1 Лист 1

На основании запроса от 16.07.2019, поступившего на рассмотрение 16.07.2019, сообщаем, что согласно записям Единого государственного реестра недвижимости:

		20101111	ž upoznak	Раздел 1 Лист	
Земельный участок вид объекта недвижимости					
Лист №1 Раздел 1	Всего листов ј	, ,	Всего разделов: 8	Всего листов выписки: 48	
		ousdona 1. s	Deere passesion o		
<u>16 июля 2019г. № КУВИ-001/2019-1723</u>	9/88	27.02.011104.1059			
Кадастровый номер:		37:03:011104:1058			
Номер кадастрового квартала:		37:03:011104			
Дата присвоения кадастрового номера:		13.07.2016			
Ранее присвоенный государственный уч	четный номер:	данные отсутствуют			
Адрес (местоположение):			аврилово-Посадский район, северно	ее молокозавода с.Осановец	
Площадь, м2:		8084224 +/- 995			
Кадастровая стоимость, руб.:		30315840			
Кадастровые номера расположенных в	пределах земельного	данные отсутствуют			
участка объектов недвижимости:					
Кадастровые номера объектов недвижимости, из которых образован объект недвижимости:		37:03:011104:1017			
Кадастровые номера образованных объектов недвижимости:		данные отсутствуют			
Категория земель:		Земли сельскохозяйст	венного назначения		
Виды разрешенного использования:		Для сельскохозяйстве	нного производства		
Сведения о кадастровом инженере:		данные отсутствуют			
Сведения о лесах, водных объектах и об иных природных объектах, расположенных в пределах земельного участка:		данные отсутствуют			
Сведения о том, что земельный участок полностью или частично расположен в границах зоны с особыми условиями использования территории или территории объекта культурного наследия:					
Сведения о том, что земельный участок особой экономической зоны, территори социально-экономического развития, зо развития в Российской Федерации, игор	и опережающего оны территориального	данные отсутствуют			

полное наименование должности	подпись	инициалы, фамилия

Лист 2

Земельный участок					
	вид объекта недвижимости				
Лист №2 Раздел 1	Всего листов	раздела 1:3	Всего разделов: 8	Всего листов выписки: 48	
16 июля 2019г. № КУВИ-001/2019-17239	788				
Кадастровый номер:		37:03:011104:1058			
Сведения о том, что земельный участок р особо охраняемой природной территории лесничеств, лесопарков:		данные отсутствуют			
Сведения о результатах проведения госуд земельного надзора:	царственного	данные отсутствуют			
Сведения о расположении земельного участка в границах территории, в отношении которой утвержден проект межевания территории:		данные отсутствуют			
Условный номер земельного участка:		данные отсутствуют			
Сведения о принятии акта и (или) заключ предусматривающих предоставление в со земельным законодательством исполните государственным органом власти или ори самоуправления, находящегося в государ муниципальной собственности земельно строительства наемного дома социальной наемного дома коммерческого использов	оответствии с ельным органом ганом местного ственной или го участка для го использования или	данные отсутствуют			
Сведения о том, что земельный участок и образованы на основании решения об из участка и (или) расположенного на нем о для государственных или муниципальны	ьятии земельного бъекта недвижимости х нужд:	данные отсутствуют			
Сведения о том, что земельный участок образован из земель или земельного участка, государственная собственность на которые не разграничена:					
Сведения о наличии земельного спора о местоположении границ земельных участков:		данные отсутствуют			
Статус записи об объекте недвижимости		Сведения об объекте	недвижимости имеют статус "актуальн	ые"	

полное наименование должности	подпись	инициалы, фамилия

Лист 3

r			ЛИСТ 5			
	Земельный участок					
	вид объекта н	едвижимости				
Лист №3 Раздел 1	Всего листов раздела 1: 3	Всего разделов: 8	Всего листов выписки: 48			
16 июля 2019г. № КУВИ-001/2019-17239	788					
Кадастровый номер:	37:03:011104:1058					
Особые отметки:	кадастровым номеро объект недвижимост ограничений прав и о прав на земельный у Федерации; Срок дей 37_501/11-2264 выда земельный участок, п действия: с 11.07.201 выдан: ООО НПП "С зарегистрировано на сельскохозяйственно	м (кадастровыми номерами): 37:03:01 и, обременениях данного объекта, не обременений недвижимого имущества часток, предусмотренные статьями 56 іствия: с 11.07.2016; Реквизиты докум н: ООО НПП "Омега". Вид ограничен гредусмотренные статьями 56, 56.1 Зе 6; Реквизиты документа-основания: Н Омега". Право (ограничение права, обр объект недвижимости с видом(-ами) го производства.	а: Вид ограничения (обременения): Ограничения 5, 56.1 Земельного кодекса Российской иента-основания: Карта (План) от 01.09.2011 № ния (обременения): Ограничения прав на емельного кодекса Российской Федерации; Срок Карта (План) от 01.09.2011 № 37_501/11-2265 ременение объекта недвижимости) разрешенного использования: Для			
Получатель выписки: Заявитель: Управление градостроительства и архитектуры Администрации Гаврилово-Посадского муниципального района Ивановской области						

полное наименование должности	подпись	инициалы, фамилия

#### Выписка из Единого государственного реестра недвижимости об объекте недвижимости

Сведения о зарегистрированных правах

	Земельный участок						
	вид объекта недвижимости						
	Лист №1 Раздел 2	Всего листов ј	раздела	a 2: 2	Всего разделов: 8	Всего листов выписки	ı: 48
16 ию	ля 2019г. № КУВИ-001/2019-17239	788				·	
	тровый номер:		37:03:	011104:1058			
	•			1			
1	Правообладатель (правообладатели):		1.1 Зайнудинов Гаджи Зайнудинович, 01.01.1953, с. Колоб Ножай-Юртовского района Чечено- Ингушской АССР, Российская Федерация, СНИЛС 044-524-559 49 Паспорт гражданина Российской Федерации серия 24 03 №919134, выдан 27.08.2003, Отделом внутренних дел Гаврилово-Посадского района Ивановской области Ивановская область, Гаврилово-Посадский район, с.Осановец, д.15				
2	Вид, номер и дата государственной регистрации права:		2.1 Собственность 37-37/003-37/015/001/2016-1523/1 05.09.2016 09:52:33				
3	Ограничение прав и обременение	объекта недвижимости:	не зарегистрировано				
4	Договоры участия в долевом стро	ительстве:	не зарегистрировано				
5	Заявленные в судебном порядке права требования:		данные отсутствуют				
6	Сведения о возражении в отношении зарегистрированного права:		данные отсутствуют				
7	Сведения о наличии решения об изъятии объекта недвижимости для государственных и муниципальных нужд:		данны	е отсутствуют			
8	8 Сведения о невозможности государственной регистрации без личного участия правообладателя или его законного представителя:		данны	е отсутствуют			
9 Правопритязания и сведения о наличии поступивших, но не рассмотренных заявлений о проведении государственной регистрации права (перехода, прекращения права), ограничения права или обременения объекта недвижимости, сделки в отношении объекта недвижимости			ствуют				

полное наименование должности	подпись	инициалы, фамилия

Лист 5

	Земельный участок						
	вид объекта недвижимости						
Лист №2 Раздел 2 Всего листов			раздела 2: 2	Всего разделов: 8	Всего листов выписки: 48		
16 ию	ля 2019г. № КУВИ-001/2019-17239	9788					
Кадас	тровый номер:		37:03:011104:1058				
	10 Сведения об осуществлении государственной регистрации сделки, права, ограничения права без необходимого в силу закона согласия третьего лица, органа:		данные отсутствуют				
11 Сведения о невозможности государственной регистрации перехода, прекращения, ограничения права на земельный участок из земель сельскохозяйственного назначения:							

полное наименование должности	подпись	инициалы, фамилия

#### Выписка из Единого государственного реестра недвижимости об объекте недвижимости

Описание местоположения земельного участка



#### Раздел 3.1 Лист 7

#### Выписка из Единого государственного реестра недвижимости об объекте недвижимости

Описание местоположения земельного участка

	Земельный участок						
	вид объекта недвижимости						
	Лис	т №1 Ра	аздел 3.1	Всего лист	ов раздела 3.1: 17	Всего разделов: 8	Всего листов выписки: 48
16 ин	оля 2019г	. № КУІ	ВИ-001/2019-172	39788	-	-	· · · · · · · · · · · · · · · · · · ·
	стровый і				37:03:011104:1058		
	-	•			-		
				Or	исание местоположения гран	иц земельного участка	
N⁰	Номер	точки	Дирекционный	Горизонтальное	Описание закрепления на	Кадастровые номера	Сведения об адресах правообладателей смежных
п/п	начальн	конечн	угол	проложение, м	местности	смежных участков	земельных участков
1	ая	ая	4			7	0
1	2	3	4	5	6	7	8
1	1.1.1	1.1.2	132°8.6`	98.5	данные отсутствуют	данные отсутствуют	данные отсутствуют
2	1.1.2	1.1.3	153°2.1`	21.15	данные отсутствуют	данные отсутствуют	данные отсутствуют
3	1.1.3	1.1.4	153°1.2`	34.58	данные отсутствуют	данные отсутствуют	данные отсутствуют
4	1.1.4	1.1.5	126°44.9`	18.82	данные отсутствуют	данные отсутствуют	данные отсутствуют
5	1.1.5	1.1.6	64°27.6`	4.5	данные отсутствуют	данные отсутствуют	данные отсутствуют
6	1.1.6	1.1.7	64°25.4`	70.0	данные отсутствуют	37:03:011106:52	данные отсутствуют
7	1.1.7	1.1.8	60°48.8`	147.85	данные отсутствуют	37:03:011106:52	данные отсутствуют
8	1.1.8	1.1.9	331°57.5`	34.18	данные отсутствуют	37:03:011106:52	данные отсутствуют
9	1.1.9	1.1.10	328°11.0`	30.04	данные отсутствуют	37:03:011106:52	данные отсутствуют
10	1.1.10	1.1.11	319°29.5`	27.9	данные отсутствуют	37:03:011106:52	данные отсутствуют
11	1.1.11	1.1.12	322°18.7`	29.56	данные отсутствуют	данные отсутствуют	данные отсутствуют
12	1.1.12	1.1.13	336°48.6`	26.44	данные отсутствуют	данные отсутствуют	данные отсутствуют
13	1.1.13	1.1.14	345°41.9`	20.44	данные отсутствуют	данные отсутствуют	данные отсутствуют
14	1.1.14	1.1.15	82°25.7`	104.96	данные отсутствуют	данные отсутствуют	данные отсутствуют
15	1.1.15	1.1.16	61°49.3`	124.3	данные отсутствуют	данные отсутствуют	данные отсутствуют
16	1.1.16	1.1.17	40°56.3`	115.09	данные отсутствуют	данные отсутствуют	данные отсутствуют
17	1.1.17	1.1.18	134°27.6`	119.27	данные отсутствуют	данные отсутствуют	данные отсутствуют
18	1.1.18	1.1.19	146°52.7`	83.51	данные отсутствуют	данные отсутствуют	данные отсутствуют
19	1.1.19	1.1.20	133°14.8`	244.81	данные отсутствуют	данные отсутствуют	данные отсутствуют
20	1.1.20	1.1.20	134°52.4`	192.62	данные отсутствуют	данные отсутствуют	данные отсутствуют
20	1.1.20	1.1.21	124°33.5`	46.31	данные отсутствуют	данные отсутствуют	данные отсутствуют
21	1.1.21	1.1.23	124°33.2`	42.51	данные отсутствуют	данные отсутствуют	данные отсутствуют
23	1.1.22	1.1.23	110°4.4`	149.64	данные отсутствуют	данные отсутствуют	данные отсутствуют
23	1.1.23	1.1.24	122°20.9`	149.04	данные отсутствуют	данные отсутствуют	данные отсутствуют
24	1.1.24	1.1.25	122°21.1`	158.29			
	1.1.23	1.1.20	122 21.1	130.27	данные отсутствуют	данные отсутствуют	данные отсутствуют
полн	ое наиме	нование	должности		подпись	ини	циалы, фамилия

Земельный участок вид объекта недвижимости Лист №2 Раздел 3.1 Всего листов раздела 3.1: 17 Всего разделов: 8 Всего листов выписки: 48 16 июля 2019г. № КУВИ-001/2019-17239788 Кадастровый номер: 37:03:011104:1058 114°43.8` 148.75 26 1.1.26 1.1.27 данные отсутствуют данные отсутствуют данные отсутствуют 51.97 27 1.1.27 1.1.28 150°13.4 данные отсутствуют данные отсутствуют данные отсутствуют 28 1.1.28 1.1.29 122°35.8` 58.23 данные отсутствуют данные отсутствуют данные отсутствуют 29 1.1.29 1.1.30 115°53.9` 169.68 данные отсутствуют данные отсутствуют ланные отсутствуют 30 1.1.30 1.1.31 96°20.5 58.4 данные отсутствуют данные отсутствуют данные отсутствуют 31 1.1.31 1.1.32 107°27.5 92.6 данные отсутствуют данные отсутствуют данные отсутствуют 32 1.1.32 1.1.33 133°7.3` 39.7 данные отсутствуют данные отсутствуют данные отсутствуют 33 1.1.33 1.1.34 167°9.7 215.49 данные отсутствуют данные отсутствуют данные отсутствуют 34 1.1.34 1.1.35 153°31.7 60.17 данные отсутствуют данные отсутствуют данные отсутствуют 35 1.1.35 1.1.36 184°53.6` 88.4 данные отсутствуют данные отсутствуют данные отсутствуют 36 1.1.36 1.1.37 160°21.7` 191.81 данные отсутствуют данные отсутствуют данные отсутствуют 37 1.1.37 1.1.38 155°37.1 68.41 данные отсутствуют данные отсутствуют данные отсутствуют 1.1.38 1.1.39 64.05 38 140°36.8` данные отсутствуют данные отсутствуют данные отсутствуют 39 1.1.39 1.1.40 140°36.5 30.1 данные отсутствуют данные отсутствуют данные отсутствуют 40 1.1.40 1.1.41 118°9.7 54.71 данные отсутствуют данные отсутствуют данные отсутствуют 41 1.1.41 1.1.42 91°42.2 72.97 данные отсутствуют данные отсутствуют данные отсутствуют 42 1.1.42 1.1.43 71°55.0 86.95 данные отсутствуют данные отсутствуют данные отсутствуют 43 1.1.43 1.1.44 348°58.3 98.48 данные отсутствуют данные отсутствуют данные отсутствуют 339°51.4` 85.98 1.1.44 1.1.45 44 данные отсутствуют данные отсутствуют данные отсутствуют 45 1.1.45 1.1.46 349°11.3` 103.58 данные отсутствуют данные отсутствуют данные отсутствуют 1.1.46 1.1.47 344°44.7 255.24 46 данные отсутствуют данные отсутствуют данные отсутствуют 47 1.1.47 1.1.48 350°46.9` 172.67 данные отсутствуют данные отсутствуют данные отсутствуют 48 1.1.48 1.1.49 11°14.1 101.06 данные отсутствуют данные отсутствуют данные отсутствуют 49 1.1.49 1.1.50 5°51.2` 181.1 данные отсутствуют данные отсутствуют данные отсутствуют 1.1.50 50 1.1.51 50°1.6` 234.84 данные отсутствуют данные отсутствуют данные отсутствуют 1.1.52 51 1.1.51 54°43.4 287.49 данные отсутствуют данные отсутствуют данные отсутствуют 1.1.52 52 1.1.53 50°54.3 419.85 данные отсутствуют данные отсутствуют данные отсутствуют 1.1.53 53 1.1.54 76°56.3 125.71 данные отсутствуют данные отсутствуют данные отсутствуют 54 1.1.54 1.1.55 81°55.4 161.88 данные отсутствуют данные отсутствуют данные отсутствуют 55 1.1.55 1.1.56 64°17.4 238.62 данные отсутствуют данные отсутствуют данные отсутствуют 56 1.1.56 1.1.57 78°27.0` 82.86 данные отсутствуют данные отсутствуют данные отсутствуют 57 1.1.57 1.1.58 121°44.3 67.75 данные отсутствуют данные отсутствуют данные отсутствуют 58 1.1.58 1.1.59 116°28.0` 72.68 данные отсутствуют данные отсутствуют данные отсутствуют

Лист 8

полное наименование должности	подпись	инициалы, фамилия

Земельный участок вид объекта недвижимости Лист №3 Раздел 3.1 Всего листов раздела 3.1: 17 Всего разделов: 8 Всего листов выписки: 48 16 июля 2019г. № КУВИ-001/2019-17239788 Кадастровый номер: 37:03:011104:1058 59 1.1.59 192°19.0` 84.9 1.1.60данные отсутствуют данные отсутствуют данные отсутствуют 1.1.60 102°26.1 131.52 60 1.1.61 данные отсутствуют данные отсутствуют данные отсутствуют 61 1.1.61 1.1.62 25°49.6 54.52 данные отсутствуют данные отсутствуют данные отсутствуют 1.1.62 1.1.63 110°14.2 120.09 62 данные отсутствуют данные отсутствуют ланные отсутствуют 1.1.64 119°48.8 67.38 63 1.1.63 данные отсутствуют данные отсутствуют данные отсутствуют 64 1.1.64 1.1.65 89°21.3` 220.18 данные отсутствуют данные отсутствуют данные отсутствуют 65 1.1.65 1.1.66 69°11.9 123.22 данные отсутствуют данные отсутствуют данные отсутствуют 66 1.1.66 1.1.67 46°29.6` 71.09 данные отсутствуют данные отсутствуют данные отсутствуют 67 1.1.67 1.1.68 20°28.2 23.33 данные отсутствуют данные отсутствуют данные отсутствуют 1.1.69 53°43.6` 89.49 68 1.1.68 данные отсутствуют данные отсутствуют данные отсутствуют 69 1.1.69 1.1.70 32°23.7 27.61 данные отсутствуют данные отсутствуют данные отсутствуют 70 1.1.70 1.1.71 6°4.1` 29.32 данные отсутствуют данные отсутствуют данные отсутствуют 1.1.71 1.1.72 57°11.7 71.13 71 данные отсутствуют данные отсутствуют данные отсутствуют 72 1.1.72 1.1.73 155°25.4` 40.35 данные отсутствуют данные отсутствуют данные отсутствуют 73 1.1.73 1.1.74 91°55.4 50.04 данные отсутствуют данные отсутствуют данные отсутствуют 74 1.1.74 1.1.75 57°16.3 50.86 данные отсутствуют данные отсутствуют данные отсутствуют 75 1.1.75 1.1.76 90°40.6 22.05 данные отсутствуют данные отсутствуют данные отсутствуют 76 1.1.77 101°23.9 1.1.76 31.57 данные отсутствуют данные отсутствуют данные отсутствуют 77 47°4.8` 38.97 1.1.77 1.1.78 данные отсутствуют данные отсутствуют данные отсутствуют 78 1.1.78 107°35.7 1.1.79 40.99 данные отсутствуют данные отсутствуют данные отсутствуют 79 1.1.79 1.1.80 89°32.2` 30.86 данные отсутствуют данные отсутствуют данные отсутствуют 80 1.1.80 1.1.81 64°29.3 106.32 данные отсутствуют данные отсутствуют данные отсутствуют 81 1.1.81 1.1.82 85°34.4` 29.54 данные отсутствуют данные отсутствуют данные отсутствуют 82 1.1.82 1.1.83 55°8.5` 51.96 данные отсутствуют данные отсутствуют данные отсутствуют 83 1.1.83 1.1.84 79°46.1 67.95 данные отсутствуют данные отсутствуют данные отсутствуют 84 1.1.84 1.1.85 63°42.1 22.14 данные отсутствуют данные отсутствуют данные отсутствуют 85 1.1.85 1.1.86 47°52.0` 26.58 данные отсутствуют данные отсутствуют данные отсутствуют 1.1.86 24.97 86 1.1.87 25°5.8` данные отсутствуют данные отсутствуют данные отсутствуют 87 1.1.87 1.1.88 44°18.1 62.6 данные отсутствуют данные отсутствуют данные отсутствуют 1.1.88 1.1.89 12°13.9 34.74 88 данные отсутствуют данные отсутствуют данные отсутствуют 89 1.1.89 1.1.90 63°19.6` 68.41 данные отсутствуют данные отсутствуют данные отсутствуют 90 1.1.90 1.1.91 353°36.3 33.76 данные отсутствуют данные отсутствуют данные отсутствуют 91 1.1.91 1.1.92 81°33.4 30.31 данные отсутствуют данные отсутствуют данные отсутствуют

полное наименование должности	подпись	инициалы, фамилия

Лист 9

				Лист 10
		Земельный у		
	•	вид объекта недв		
Лист №4 Раздел 3.1	Всего лист	гов раздела 3.1: 17	Всего разделов: 8	Всего листов выписки: 48
16 июля 2019г. № КУВИ-001/2019-17	239788			
Кадастровый номер:		37:03:011104:1058		
92 1.1.92 1.1.93 30°13.9`	28.82	данные отсутствуют	данные отсутствуют	данные отсутствуют
93 1.1.93 1.1.94 122°43.4	38.51	данные отсутствуют	данные отсутствуют	данные отсутствуют
94 1.1.94 1.1.95 181°53.2	15.5	данные отсутствуют	37:03:011006:556	адрес отсутствует
95 1.1.95 1.1.96 181°52.8`	329.44	данные отсутствуют	37:03:011006:556	адрес отсутствует
96 1.1.96 1.1.97 182°41.2`	316.92	данные отсутствуют	37:03:011006:556	адрес отсутствует
97 1.1.97 1.1.98 182°41.2`	57.81	данные отсутствуют	37:03:011006:556	адрес отсутствует
98 1.1.98 1.1.99 273°48.4`	36.16	данные отсутствуют	данные отсутствуют	данные отсутствуют
99 1.1.99 1.1.100 294°48.8`	126.65	данные отсутствуют	данные отсутствуют	данные отсутствуют
100 1.1.100 1.1.101 264°37.0`	35.18	данные отсутствуют	данные отсутствуют	данные отсутствуют
101 1.1.101 1.1.102 241°13.0`	33.37	данные отсутствуют	данные отсутствуют	данные отсутствуют
102 1.1.102 1.1.103 190°19.0`	18.43	данные отсутствуют	данные отсутствуют	данные отсутствуют
103 1.1.103 1.1.104 139°45.5`	21.05	данные отсутствуют	данные отсутствуют	данные отсутствуют
104 1.1.104 1.1.105 166°36.3`	26.68	данные отсутствуют	данные отсутствуют	данные отсутствуют
105 1.1.105 1.1.106 132°55.3`	64.14	данные отсутствуют	данные отсутствуют	данные отсутствуют
106 1.1.106 1.1.107 89°7.4`	53.57	данные отсутствуют	данные отсутствуют	данные отсутствуют
107 1.1.107 1.1.108 103°11.9`	41.48	данные отсутствуют	данные отсутствуют	данные отсутствуют
108 1.1.108 1.1.109 116°0.8`	37.6	данные отсутствуют	данные отсутствуют	данные отсутствуют
109 1.1.109 1.1.110 138°48.7`	28.5	данные отсутствуют	данные отсутствуют	данные отсутствуют
110 1.1.110 1.1.111 182°41.2`	95.82	данные отсутствуют	37:03:011006:556	адрес отсутствует
111 1.1.111 1.1.112 191°26.0`	515.4	данные отсутствуют	37:03:011006:556	адрес отсутствует
112 1.1.112 1.1.113 180°49.7`	443.79	данные отсутствуют	37:03:011006:556	адрес отсутствует
113 1.1.113 1.1.114 175°1.0`	155.75	данные отсутствуют	37:03:011006:556	адрес отсутствует
114 1.1.114 1.1.115 293°42.9`	26.53	данные отсутствуют	данные отсутствуют	данные отсутствуют
115 1.1.115 1.1.116 218°19.9`	22.59	данные отсутствуют	данные отсутствуют	данные отсутствуют
116 1.1.116 1.1.117 180°40.3`	35.02	данные отсутствуют	данные отсутствуют	данные отсутствуют
117 1.1.117 1.1.118 143°8.0`	26.79	данные отсутствуют	данные отсутствуют	данные отсутствуют
118 1.1.118 1.1.119 80°26.0`	28.16	данные отсутствуют	данные отсутствуют	данные отсутствуют
119 1.1.119 1.1.120 175°1.0`	191.67	данные отсутствуют	37:03:011006:556	адрес отсутствует
120 1.1.120 1.1.121 89°23.9`	684.55	данные отсутствуют	37:03:011006:556	адрес отсутствует
121 1.1.121 1.1.122 162°2.0`	496.76	данные отсутствуют	37:03:011104:1016	Ивановская область, Гаврилово-Посадский район с.Осановец, д.15
122 1.1.122 1.1.123 273°4.7	310.5	данные отсутствуют	данные отсутствуют	данные отсутствуют
123 1.1.123 1.1.124 274°8.8`	132.33	данные отсутствуют	данные отсутствуют	данные отсутствуют

полное наименование должности	подпись	инициалы, фамилия

Земельный участок вид объекта недвижимости Лист №5 Раздел 3.1 Всего листов раздела 3.1: 17 Всего разделов: 8 Всего листов выписки: 48 16 июля 2019г. № КУВИ-001/2019-17239788 Кадастровый номер: 37:03:011104:1058 274°4.5` 494.72 124 1.1.124 1.1.125 данные отсутствуют данные отсутствуют данные отсутствуют 1.1.125 1.1.126 125 274°55.1 249.9 данные отсутствуют данные отсутствуют данные отсутствуют 1.1.126 1.1.127 319°28.7 126 24.9 данные отсутствуют данные отсутствуют данные отсутствуют 127 1.1.127 1.1.128 277°3.2 104.01 данные отсутствуют данные отсутствуют ланные отсутствуют 128 1.1.128 1.1.129 347°40.7 43.44 данные отсутствуют данные отсутствуют данные отсутствуют 129 1.1.129 1.1.130 39°34.1 56.92 данные отсутствуют данные отсутствуют данные отсутствуют 130 1.1.130 1.1.131 306°52.6 35.03 данные отсутствуют данные отсутствуют данные отсутствуют 131 1.1.131 1.1.132 6°49.0` 126.55 данные отсутствуют данные отсутствуют данные отсутствуют 132 1.1.132 1.1.133 105°3.4 30.1 данные отсутствуют данные отсутствуют данные отсутствуют 113°47.5` 57.19 133 1.1.133 1.1.134 данные отсутствуют данные отсутствуют данные отсутствуют 1.1.134 1.1.135 79°32.2` 38.54 134 данные отсутствуют данные отсутствуют данные отсутствуют 135 1.1.135 1.1.136 17°36.6` 27.24 данные отсутствуют данные отсутствуют данные отсутствуют 355°54.8` 28.91 136 1.1.136 1.1.137 данные отсутствуют данные отсутствуют данные отсутствуют 137 1.1.137 1.1.138 315°50.5` 79.84 данные отсутствуют данные отсутствуют данные отсутствуют 138 1.1.138 1.1.139 255°57.3` 15.29 данные отсутствуют данные отсутствуют данные отсутствуют 139 1.1.139 1.1.140 170°11.1` 65.23 данные отсутствуют данные отсутствуют данные отсутствуют 140 1.1.140 1.1.141 201°30.6 14.62 данные отсутствуют данные отсутствуют данные отсутствуют 141 1.1.141 1.1.142279°38.6 44.3 данные отсутствуют данные отсутствуют данные отсутствуют 257°25.5` 142 1.1.142 1.1.143 16.26 данные отсутствуют данные отсутствуют данные отсутствуют 143 1.1.143 1.1.144 6°49.3` 64.15 данные отсутствуют данные отсутствуют данные отсутствуют 22°4.5` 1.1.144 1.1.145 65.8 144 данные отсутствуют данные отсутствуют данные отсутствуют 273°58.0` 145 1.1.145 1.1.146 494.39 данные отсутствуют данные отсутствуют данные отсутствуют 146 1.1.146 1.1.147 258°51.8` 89.06 37:03:011104:1061 данные отсутствуют адрес отсутствует 147 1.1.147 1.1.148 258°51.4` 45.32 данные отсутствуют данные отсутствуют данные отсутствуют 148 1.1.148 1.1.149 201°15.8` 40.62 данные отсутствуют данные отсутствуют данные отсутствуют 149 1.1.149 1.1.150 201°15.4` 201.44 данные отсутствуют данные отсутствуют данные отсутствуют 150 1.1.150 1.1.151 208°13.6` 69.44 данные отсутствуют данные отсутствуют данные отсутствуют 1.1.151 1.1.152 312°48.0 25.79 151 37:03:011104:4 данные отсутствуют данные отсутствуют 152 1.1.152 1.1.153 278°30.7 22.9 37:03:011104:4 данные отсутствуют данные отсутствуют 153 1.1.153 1.1.154 260°32.7 1689.6 37:03:011104:4 данные отсутствуют данные отсутствуют 154 1.1.154 1.1.155 261°53.7 161.79 37:03:011104:4 данные отсутствуют данные отсутствуют 155 1.1.155 1.1.156 276°4.5` 44.88 37:03:011104:4 данные отсутствуют данные отсутствуют 156 1.1.156 1.1.157 309°48.4` 44.61 37:03:011104:4 данные отсутствуют данные отсутствуют

Лист 11

полное наименование должности	подпись	инициалы, фамилия

				Лист 12
		Земельный у		
		вид объекта недв	ижимости	
Лист №6 Раздел 3.1	Всего лис	гов раздела 3.1: 17	Всего разделов: 8	Всего листов выписки: 48
16 июля 2019г. № КУВИ-001/2019-1	7239788			
Кадастровый номер:		37:03:011104:1058		
157 1.1.157 1.1.158 319°31.0`	636.73	данные отсутствуют	37:03:011104:4	данные отсутствуют
158 1.1.158 1.1.159 317°37.7`	432.14	данные отсутствуют	37:03:011104:4	данные отсутствуют
159 1.1.159 1.1.160 316°0.8`	100.32	данные отсутствуют	37:03:011104:4	данные отсутствуют
160 1.1.160 1.1.161 313°14.3`	79.15	данные отсутствуют	37:03:011104:4	данные отсутствуют
161 1.1.161 1.1.162 310°46.9`	52.39	данные отсутствуют	37:03:011104:4	данные отсутствуют
162 1.1.162 1.1.163 307°30.5`	496.05	данные отсутствуют	37:03:011104:4	данные отсутствуют
163 1.1.163 1.1.164 305°5.9`	99.64	данные отсутствуют	37:03:011104:4	данные отсутствуют
164 1.1.164 1.1.165 301°11.3`	172.4	данные отсутствуют	37:03:011104:4	данные отсутствуют
165 1.1.165 1.1.166 299°16.4`	869.11	данные отсутствуют	37:03:011104:4	данные отсутствуют
166 1.1.166 1.1.167 307°47.5`	79.85	данные отсутствуют	37:03:011104:4	данные отсутствуют
167 1.1.167 1.1.168 52°18.8`	238.35	данные отсутствуют	данные отсутствуют	данные отсутствуют
168 1.1.167 1.1.167		данные отсутствуют	37:03:011106:27	данные отсутствуют
169 1.1.168 1.1.169 44°47.8`	30.0	данные отсутствуют	данные отсутствуют	данные отсутствуют
170 1.1.169 1.1.170 7°25.4`	19.74	данные отсутствуют	данные отсутствуют	данные отсутствуют
171 1.1.170 1.1.1 52°12.6`	44.85	данные отсутствуют	данные отсутствуют	данные отсутствуют
172 1.2.171 1.2.172 182°50.8`	329.0	данные отсутствуют	37:03:011104:1059	адрес отсутствует
173 1.2.172 1.2.173 85°57.8`	449.42	данные отсутствуют	37:03:011104:1059	адрес отсутствует
174 1.2.173 1.2.174 1°42.7`	314.96	данные отсутствуют	37:03:011104:1059	адрес отсутствует
175 1.2.174 1.2.171 267°40.9`	441.73	данные отсутствуют	37:03:011104:1059	адрес отсутствует
176 1.3.175 1.3.176 184°6.1`	2.52	данные отсутствуют	37:03:011104:39	данные отсутствуют
177 1.3.176 1.3.177 171°12.5`	2.94	данные отсутствуют	37:03:011104:39	данные отсутствуют
178 1.3.177 1.3.178 87°23.8`	1.98	данные отсутствуют	37:03:011104:39	данные отсутствуют
179 1.3.178 1.3.179 3°19.3`	2.93	данные отсутствуют	37:03:011104:39	данные отсутствуют
180 1.3.179 1.3.180 350°14.5`	2.54	данные отсутствуют	37:03:011104:39	данные отсутствуют
181 1.3.180 1.3.175 267°7.4`	1.99	данные отсутствуют	37:03:011104:39	данные отсутствуют
182         1.4.181         1.4.182         184°19.7`	2.52	данные отсутствуют	37:03:011104:40	данные отсутствуют
183 1.4.182 1.4.183 172°11.1`	3.09	данные отсутствуют	37:03:011104:40	данные отсутствуют
184 1.4.183 1.4.184 87°42.5`	2.0	данные отсутствуют	37:03:011104:40	данные отсутствуют
185 1.4.184 1.4.185 3°8.9`	3.09	данные отсутствуют	37:03:011104:40	данные отсутствуют
186 1.4.185 1.4.186 350°36.8`	2.51	данные отсутствуют	37:03:011104:40	данные отсутствуют
187 1.4.186 1.4.181 267°41.9`	1.99	данные отсутствуют	37:03:011104:40	данные отсутствуют
188 1.5.187 1.5.188 215°25.7`	14.54	данные отсутствуют	37:03:011104:42	данные отсутствуют
189 1.5.188 1.5.189 147°12.5`	1.24			
189 1.5.188 1.5.189 147°12.5`	1.24	данные отсутствуют	37:03:011104:42	данные отсутствуют

полное наименование должности	подпись	инициалы, фамилия

				Лист 13
		Земельный уча	асток	
		вид объекта недви:	жимости	
Лист №7 Раздел 3.1	Всего лис	тов раздела 3.1: 17	Всего разделов: 8	Всего листов выписки: 48
16 июля 2019г. № КУВИ-001/2019-172	39788			
Кадастровый номер:		37:03:011104:1058		
190 1.5.189 1.5.190 85°24.4`	19.23	данные отсутствуют	37:03:011104:42	данные отсутствуют
191 1.5.190 1.5.191 24°50.1`	1.33	данные отсутствуют	37:03:011104:42	данные отсутствуют
192 1.5.191 1.5.192 312°31.9`	15.1	данные отсутствуют	37:03:011104:42	данные отсутствуют
193 1.5.192 1.5.187 265°14.2`	0.84	данные отсутствуют	37:03:011104:42	данные отсутствуют
194 1.6.193 1.6.194 169°22.0`	2.49	данные отсутствуют	37:03:011104:43	данные отсутствуют
195 1.6.194 1.6.195 157°50.8`	3.02	данные отсутствуют	37:03:011104:43	данные отсутствуют
196 1.6.195 1.6.196 73°11.5`	2.01	данные отсутствуют	37:03:011104:43	данные отсутствуют
197 1.6.196 1.6.197 348°57.0`	3.03	данные отсутствуют	37:03:011104:43	данные отсутствуют
198 1.6.197 1.6.198 335°47.0`	2.51	данные отсутствуют	37:03:011104:43	данные отсутствуют
199 1.6.198 1.6.193 252°50.0`	2.0	данные отсутствуют	37:03:011104:43	данные отсутствуют
200 1.7.199 1.7.200 169°56.3`	2.52	данные отсутствуют	37:03:011104:44	данные отсутствуют
201 1.7.200 1.7.201 156°52.6`	2.98	данные отсутствуют	37:03:011104:44	данные отсутствуют
202 1.7.201 1.7.202 73°34.7`	1.98	данные отсутствуют	37:03:011104:44	данные отсутствуют
203 1.7.202 1.7.203 348°46.0`	2.98	данные отсутствуют	37:03:011104:44	данные отсутствуют
204 1.7.203 1.7.204 336°16.0`	2.53	данные отсутствуют	37:03:011104:44	данные отсутствуют
205 1.7.204 1.7.199 253°6.5`	2.0	данные отсутствуют	37:03:011104:44	данные отсутствуют
206 1.8.205 1.8.206 170°32.3`	2.49	данные отсутствуют	37:03:011104:45	данные отсутствуют
207 1.8.206 1.8.207 156°15.1`	3.0	данные отсутствуют	37:03:011104:45	данные отсутствуют
208 1.8.207 1.8.208 72°28.4`	1.99	данные отсутствуют	37:03:011104:45	данные отсутствуют
209 1.8.208 1.8.209 348°46.0`	2.98	данные отсутствуют	37:03:011104:45	данные отсутствуют
210 1.8.209 1.8.210 335°34.5`	2.52	данные отсутствуют	37:03:011104:45	данные отсутствуют
211 1.8.210 1.8.205 252°28.4`	1.99	данные отсутствуют	37:03:011104:45	данные отсутствуют
212 1.9.211 1.9.212 166°2.6`	1.74	данные отсутствуют	37:03:011104:46	данные отсутствуют
213 1.9.212 1.9.213 255°39.3`	2.7	данные отсутствуют	37:03:011104:46	данные отсутствуют
214 1.9.213 1.9.214 165°14.1`	4.0	данные отсутствуют	37:03:011104:46	данные отсутствуют
215 1.9.214 1.9.215 76°57.4`	2.66	данные отсутствуют	37:03:011104:46	данные отсутствуют
216 1.9.215 1.9.216 165°17.8`	1.46	данные отсутствуют	37:03:011104:46	данные отсутствуют
217 1.9.216 1.9.217 76°32.7	7.18	данные отсутствуют	37:03:011104:46	данные отсутствуют
218 1.9.217 1.9.218 346°34.4`	1.59	данные отсутствуют	37:03:011104:46	данные отсутствуют
219 1.9.218 1.9.219 76°56.9`	2.26	данные отсутствуют	37:03:011104:46	данные отсутствуют
220 1.9.219 1.9.220 347°32.0`	3.98	данные отсутствуют	37:03:011104:46	данные отсутствуют
221 1.9.220 1.9.221 256°44.7`	2.31	данные отсутствуют	37:03:011104:46	данные отсутствуют
222 1.9.221 1.9.222 346°31.0`	1.76	данные отсутствуют	37:03:011104:46	данные отсутствуют

полное наименование должности	подпись	инициалы, фамилия

						Лист 14
				Земельный уча вид объекта недви:		
	Лист №8	Раздел 3.1	Всего лис	стов раздела 3.1: 17	Всего разделов: 8	Всего листов выписки: 48
16 июля	2019г. № К	УВИ-001/2019-172	239788			*
Кадастр	овый номер	:		37:03:011104:1058		
	9.222 1.9.2		7.29	данные отсутствуют	37:03:011104:46	данные отсутствуют
224 1.1	0.223 1.10.	22 197°42.0`	1.97	данные отсутствуют	37:03:011104:47	данные отсутствуют
225 1.1	0.224 1.10.	22 110°13.9`	4.54	данные отсутствуют	37:03:011104:47	данные отсутствуют
226 1.1	0.225 1.10.	22 102°38.8`	4.2	данные отсутствуют	37:03:011104:47	данные отсутствуют
227 1.1	0.226 1.10.	22 17°3.6`	1.98	данные отсутствуют	37:03:011104:47	данные отсутствуют
228 1.1	0.227 1.10.	22 291°1.7`	4.26	данные отсутствуют	37:03:011104:47	данные отсутствуют
229 1.1	0.228 1.10.	22 282°17.5`	4.46	данные отсутствуют	37:03:011104:47	данные отсутствуют
230 1.1	1.229 1.11.	23 196°25.3`	1.98	данные отсутствуют	37:03:011104:48	данные отсутствуют
231 1.1	1.230 1.11.	23 112°21.1`	4.26	данные отсутствуют	37:03:011104:48	данные отсутствуют
232 1.1	1.231 1.11.	23 103°54.5`	4.33	данные отсутствуют	37:03:011104:48	данные отсутствуют
233 1.1	1.232 1.11.	23 16°38.7`	2.02	данные отсутствуют	37:03:011104:48	данные отсутствуют
234 1.1	1.233 1.11.	23 291°36.4`	4.35	данные отсутствуют	37:03:011104:48	данные отсутствуют
235 1.1	1.234 1.11. 9	22 283°54.3`	4.24	данные отсутствуют	37:03:011104:48	данные отсутствуют
236 1.1	2.235 1.12. 6	23 196°48.5`	2.01	данные отсутствуют	37:03:011104:49	данные отсутствуют
237 1.1	2.236 1.12.	23 110°56.6`	4.34	данные отсутствуют	37:03:011104:49	данные отсутствуют
238 1.1	2.237 1.12.	23 103°23.5`	4.32	данные отсутствуют	37:03:011104:49	данные отсутствуют
239 1.1	2.238 1.12.	23 15°59.1`	2.0	данные отсутствуют	37:03:011104:49	данные отсутствуют
240 1.1	2.239 1.12.	24 291°33.2`	4.3	данные отсутствуют	37:03:011104:49	данные отсутствуют

полное наименование должности	подпись	инициалы, фамилия

			Земельный уч	насток	5100115	
вид объекта недвижимости						
Лист №9 Р	аздел 3.1	Всего лист	гов раздела 3.1: 17	Всего разделов: 8	Всего листов выписки: 48	
16 июля 2019г. № КУ	ВИ-001/2019-172	39788				
Кадастровый номер:			37:03:011104:1058			
241 1.12.240 1.12.23 5	282°56.7`	4.33	данные отсутствуют	37:03:011104:49	данные отсутствуют	
242 1.13.241 1.13.24 2	194°46.4`	38.78	данные отсутствуют	данные отсутствуют	данные отсутствуют	
243 1.13.242 1.13.24 3	192°9.5`	27.39	данные отсутствуют	данные отсутствуют	данные отсутствуют	
244 1.13.243 1.13.24 4	173°42.5`	48.91	данные отсутствуют	данные отсутствуют	данные отсутствуют	
245 1.13.244 1.13.24 5		50.27	данные отсутствуют	данные отсутствуют	данные отсутствуют	
246 1.13.245 1.13.24 6	9°3.4`	36.72	данные отсутствуют	данные отсутствуют	данные отсутствуют	
247 1.13.246 1.13.24 7	354°28.2`	38.5	данные отсутствуют	данные отсутствуют	данные отсутствуют	
248 1.13.247 1.13.24 8	340°5.1`	30.24	данные отсутствуют	данные отсутствуют	данные отсутствуют	
249 1.13.248 1.13.24 9	319°4.9`	24.54	данные отсутствуют	данные отсутствуют	данные отсутствуют	
250 1.13.249 1.13.24 1	243°27.8`	17.5	данные отсутствуют	данные отсутствуют	данные отсутствуют	
251 1.14.250 1.14.25 1	200°19.3`	23.73	данные отсутствуют	данные отсутствуют	данные отсутствуют	
252 1.14.251 1.14.25 2	175°24.4`	35.97	данные отсутствуют	данные отсутствуют	данные отсутствуют	
253 1.14.252 1.14.25 3	153°39.4`	47.35	данные отсутствуют	данные отсутствуют	данные отсутствуют	
254 1.14.253 1.14.25 4	119°18.9`	26.94	данные отсутствуют	данные отсутствуют	данные отсутствуют	
255 1.14.254 1.14.25 5	83°49.4`	65.07	данные отсутствуют	данные отсутствуют	данные отсутствуют	
256 1.14.255 1.14.25 6	44°9.1`	39.64	данные отсутствуют	данные отсутствуют	данные отсутствуют	
257 1.14.256 1.14.25 7	21°56.6`	31.98	данные отсутствуют	данные отсутствуют	данные отсутствуют	
258 1.14.257 1.14.25 8	339°23.9`	62.07	данные отсутствуют	данные отсутствуют	данные отсутствуют	

Лист 15

полное наименование должности	подпись	инициалы, фамилия

				Лист 16
		Земельный уч вид объекта недв		
Лист №10 Раздел 3.1	Всего ли	истов раздела 3.1: 17	Всего разделов: 8	Всего листов выписки: 48
16 июля 2019г. № КУВИ-001/2019-17	239788			
Кадастровый номер:		37:03:011104:1058		
259 1.14.258 1.14.25 303°40.8` 9	31.2	данные отсутствуют	данные отсутствуют	данные отсутствуют
260 1.14.259 1.14.26 262°42.3` 0	68.12	данные отсутствуют	данные отсутствуют	данные отсутствуют
261 1.14.260 1.14.25 237°5.8` 0	33.37	данные отсутствуют	данные отсутствуют	данные отсутствуют
262 1.15.261 1.15.26 177°53.3` 2	44.53	данные отсутствуют	данные отсутствуют	данные отсутствуют
263 1.15.262 1.15.26 151°15.2` 3	43.71	данные отсутствуют	данные отсутствуют	данные отсутствуют
264 1.15.263 1.15.26 168°56.6` 4	55.85	данные отсутствуют	данные отсутствуют	данные отсутствуют
265 1.15.264 1.15.26 161°44.5` 5	82.86	данные отсутствуют	данные отсутствуют	данные отсутствуют
266 1.15.265 1.15.26 76°26.1` 6	36.88	данные отсутствуют	данные отсутствуют	данные отсутствуют
267 1.15.266 1.15.26 342°41.8` 7	157.95	данные отсутствуют	данные отсутствуют	данные отсутствуют
268 1.15.267 1.15.26 333°46.0`	64.31	данные отсутствуют	данные отсутствуют	данные отсутствуют
269 1.15.268 1.15.26 267°37.5` 1	19.79	данные отсутствуют	данные отсутствуют	данные отсутствуют
270 1.16.269 1.16.27 175°44.0` 0	38.84	данные отсутствуют	данные отсутствуют	данные отсутствуют
271 1.16.270 1.16.27 151°40.7` 1	53.83	данные отсутствуют	данные отсутствуют	данные отсутствуют
272 1.16.271 1.16.27 169°47.8` 2	37.26	данные отсутствуют	данные отсутствуют	данные отсутствуют
273 1.16.272 1.16.27 197°22.4` 3	84.19	данные отсутствуют	данные отсутствуют	данные отсутствуют
274 1.16.273 1.16.27 50°56.2` 4	73.23	данные отсутствуют	данные отсутствуют	данные отсутствуют
275 1.16.274 1.16.27 56°9.7` 5	45.15	данные отсутствуют	данные отсутствуют	данные отсутствуют
276 1.16.275 1.16.27 95°9.7` 6	50.47	данные отсутствуют	данные отсутствуют	данные отсутствуют

полное наименование должности	подпись	инициалы, фамилия

				Лист 17
		Земельный уч вид объекта недви		
Лист №11 Раздел 3.1	Всего ли	истов раздела 3.1: 17	Всего разделов: 8	Всего листов выписки: 48
16 июля 2019г. № КУВИ-001/2019-1723	39788			
Кадастровый номер:		37:03:011104:1058		
277 1.16.276 1.16.27 62°39.4` 7	68.19	данные отсутствуют	данные отсутствуют	данные отсутствуют
278 1.16.277 1.16.27 90°56.5` 8	49.86	данные отсутствуют	данные отсутствуют	данные отсутствуют
279 1.16.278 1.16.27 349°0.7` 9	22.67	данные отсутствуют	данные отсутствуют	данные отсутствуют
280 1.16.279 1.16.28 324°34.0°	197.22	данные отсутствуют	данные отсутствуют	данные отсутствуют
281 1.16.280 1.16.28 244°19.8` 1	58.98	данные отсутствуют	данные отсутствуют	данные отсутствуют
282 1.16.281 1.16.28 203°55.8' 2	76.18	данные отсутствуют	данные отсутствуют	данные отсутствуют
283 1.16.282 1.16.26 286°14.7	64.81	данные отсутствуют	данные отсутствуют	данные отсутствуют
284 1.17.283 1.17.28 185°1.7` 4	2.51	данные отсутствуют	37:03:011104:31	данные отсутствуют
285 1.17.284 1.17.28 172°6.8` 5	2.99	данные отсутствуют	37:03:011104:31	данные отсутствуют
286 1.17.285 1.17.28 87°41.9` 6	1.99	данные отсутствуют	37:03:011104:31	данные отсутствуют
287 1.17.286 1.17.28 3°48.8` 7	3.01	данные отсутствуют	37:03:011104:31	данные отсутствуют
288 1.17.287 1.17.28 350°50.3` 8	2.51	данные отсутствуют	37:03:011104:31	данные отсутствуют
289 1.17.288 1.17.28 267°6.5` 3	1.98	данные отсутствуют	37:03:011104:31	данные отсутствуют
290 1.18.289 1.18.29 183°54.4` 0	2.5	данные отсутствуют	37:03:011104:32	данные отсутствуют
291 1.18.290 1.18.29 171°28.1` 1	3.03	данные отсутствуют	37:03:011104:32	данные отсутствуют
292 1.18.291 1.18.29 87°23.0` 2	1.97	данные отсутствуют	37:03:011104:32	данные отсутствуют
293 1.18.292 1.18.29 3°1.4`	3.03	данные отсутствуют	37:03:011104:32	данные отсутствуют
294 1.18.293 1.18.29 349°58.7 <sup>°</sup>	2.53	данные отсутствуют	37:03:011104:32	данные отсутствуют

полное наименование должности	подпись	инициалы, фамилия

						Лист 18
				Земельный уча вид объекта недви		
	Лист №12 Р	аздел 3.1	Всего ли	стов раздела 3.1: 17	Всего разделов: 8	Всего листов выписки: 48
16 июля 2	2019г. № КУЕ	ВИ-001/2019-172	239788			
Кадастро	вый номер:			37:03:011104:1058		
295 1.18	3.294 1.18.28 9	266°30.8`	1.97	данные отсутствуют	37:03:011104:32	данные отсутствуют
296 1.19	0.295 1.19.29 6	184°31.2`	2.54	данные отсутствуют	37:03:011104:33	данные отсутствуют
297 1.19	0.296 1.19.29 7	172°10.0`	3.01	данные отсутствуют	37:03:011104:33	данные отсутствуют
298 1.19	0.297 1.19.29 8	87°23.8`	1.98	данные отсутствуют	37:03:011104:33	данные отсутствуют
299 1.19	0.298 1.19.29 9	4°10.8`	3.02	данные отсутствуют	37:03:011104:33	данные отсутствуют
300 1.19	9.299 1.19.30 0	350°23.3`	2.52	данные отсутствуют	37:03:011104:33	данные отсутствуют
301 1.19	9.300 1.19.29 5	267°59.1`	1.99	данные отсутствуют	37:03:011104:33	данные отсутствуют
302 1.20	$0.301 \begin{array}{c} 1.20.30 \\ 2 \end{array}$	184°20.8`	2.51	данные отсутствуют	37:03:011104:35	данные отсутствуют
303 1.20	0.302 1.20.30	170°53.2`	2.97	данные отсутствуют	37:03:011104:35	данные отсутствуют
304 1.20	0.303 1.20.30	88°16.4`	1.99	данные отсутствуют	37:03:011104:35	данные отсутствуют
305 1.20	0.304 1.20.30	2°52.3`	2.99	данные отсутствуют	37:03:011104:35	данные отсутствуют
306 1.20	0.305 1.20.30 6	350°9.8`	2.52	данные отсутствуют	37:03:011104:35	данные отсутствуют
307 1.20	0.306 1.20.30	267°7.4`	1.99	данные отсутствуют	37:03:011104:35	данные отсутствуют
308 1.21	.307 1.21.30	184°34.4`	2.51	данные отсутствуют	37:03:011104:36	данные отсутствуют
309 1.21	.308 1.21.30	171°34.4`	3.0	данные отсутствуют	37:03:011104:36	данные отсутствуют
310 1.21	.309 1.21.31	87°40.5`	1.97	данные отсутствуют	37:03:011104:36	данные отсутствуют
311 1.21	.310 1.21.31	4°1.1`	3.0	данные отсутствуют	37:03:011104:36	данные отсутствуют
312 1.21	1.311 1.21.31 2	350°12.1`	2.53	данные отсутствуют	37:03:011104:36	данные отсутствуют

полное наименование должности	подпись	инициалы, фамилия

							Лист 19
					Земельный уч вид объекта недви		
	Лис	т№13 Р	аздел 3.1	Всего ли	стов раздела 3.1: 17	Всего разделов: 8	Всего листов выписки: 48
16 ин	оля 2019і	. № КУЕ	ВИ-001/2019-172	239788	· · ·	•	•
Када	стровый	номер:			37:03:011104:1058		
313	1.21.312	1.21.30 7	267°24.6`	1.99	данные отсутствуют	37:03:011104:36	данные отсутствуют
314	1.22.313	1.22.31 4	184°34.4`	2.51	данные отсутствуют	37:03:011104:37	данные отсутствуют
315	1.22.314	1.22.31 5	171°34.4`	3.0	данные отсутствуют	37:03:011104:37	данные отсутствуют
316	1.22.315	1.22.31	87°41.9`	1.99	данные отсутствуют	37:03:011104:37	данные отсутствуют
317	1.22.316	1.22.31	2°52.3`	2.99	данные отсутствуют	37:03:011104:37	данные отсутствуют
318	1.22.317	1.22.31 8	351°1.6`	2.5	данные отсутствуют	37:03:011104:37	данные отсутствуют
319	1.22.318		267°59.1`	1.99	данные отсутствуют	37:03:011104:37	данные отсутствуют
320	1.23.319	1.23.32 0	185°11.6`	2.54	данные отсутствуют	37:03:011104:38	данные отсутствуют
321	1.23.320	1.23.32	172°28.1`	2.98	данные отсутствуют	37:03:011104:38	данные отсутствуют
322	1.23.321	1.23.32 2	88°16.9`	2.0	данные отсутствуют	37:03:011104:38	данные отсутствуют
323	1.23.322	1.23.32 3	4°2.6`	2.98	данные отсутствуют	37:03:011104:38	данные отсутствуют
324	1.23.323	1.23.32 4	351°52.2`	2.55	данные отсутствуют	37:03:011104:38	данные отсутствуют
325	1.23.324	1.23.31 9	268°0.3`	2.01	данные отсутствуют	37:03:011104:38	данные отсутствуют
326	1.24.325	-	225°0.0`	0.23	данные отсутствуют	данные отсутствуют	данные отсутствуют
327	1.24.326		135°0.0`	0.23	данные отсутствуют	данные отсутствуют	данные отсутствуют
328	1.24.327	1.24.32 8	45°0.0`	0.23	данные отсутствуют	данные отсутствуют	данные отсутствуют
329	1.24.328		315°0.0`	0.23	данные отсутствуют	данные отсутствуют	данные отсутствуют
330	1.25.329		225°0.0`	0.23	данные отсутствуют	данные отсутствуют	данные отсутствуют

полное наименование должности	подпись	инициалы, фамилия

							Лист 20
					Земельный уч вид объекта недв		
	Лис	т№14 Р	аздел 3.1	Всего ли	истов раздела 3.1: 17	Всего разделов: 8	Всего листов выписки: 48
16 ин			И-001/2019-172				•
Када	стровый	номер:			37:03:011104:1058		
331	1.25.330	1.25.33 1	135°0.0`	0.23	данные отсутствуют	данные отсутствуют	данные отсутствуют
332	1.25.331	1.25.33 2	45°0.0`	0.23	данные отсутствуют	данные отсутствуют	данные отсутствуют
333	1.25.332	1.25.32 9	315°0.0`	0.23	данные отсутствуют	данные отсутствуют	данные отсутствуют
334	1.26.333	1.26.33 4	225°0.0`	0.23	данные отсутствуют	данные отсутствуют	данные отсутствуют
335	1.26.334	1.26.33 5	135°0.0`	0.23	данные отсутствуют	данные отсутствуют	данные отсутствуют
336	1.26.335	1.26.33 6	45°0.0`	0.23	данные отсутствуют	данные отсутствуют	данные отсутствуют
337	1.26.336	1.26.33 3	315°0.0`	0.23	данные отсутствуют	данные отсутствуют	данные отсутствуют
338	1.27.337	1.27.33 8	225°0.0`	0.23	данные отсутствуют	данные отсутствуют	данные отсутствуют
339	1.27.338	1.27.33 9	135°0.0`	0.23	данные отсутствуют	данные отсутствуют	данные отсутствуют
340	1.27.339	$\begin{array}{c} 1.27.34\\ 0\end{array}$	45°0.0`	0.23	данные отсутствуют	данные отсутствуют	данные отсутствуют
341	1.27.340	1.27.33 7	315°0.0`	0.23	данные отсутствуют	данные отсутствуют	данные отсутствуют
342	1.28.341	1.28.34 2	225°0.0`	0.23	данные отсутствуют	данные отсутствуют	данные отсутствуют
343	1.28.342	1.28.34 3	135°0.0`	0.23	данные отсутствуют	данные отсутствуют	данные отсутствуют
344	1.28.343	1.28.34 4	45°0.0`	0.23	данные отсутствуют	данные отсутствуют	данные отсутствуют
345	1.28.344	1.28.34 1	315°0.0`	0.23	данные отсутствуют	данные отсутствуют	данные отсутствуют
346	1.29.345	1.29.34 6	225°0.0`	0.23	данные отсутствуют	данные отсутствуют	данные отсутствуют
347	1.29.346	1.29.34 7	135°0.0`	0.23	данные отсутствуют	данные отсутствуют	данные отсутствуют
348	1.29.347	1.29.34 8	45°0.0`	0.23	данные отсутствуют	данные отсутствуют	данные отсутствуют

полное наименование должности	подпись	инициалы, фамилия

							Лист 21
<u> </u>					Земельный уч вид объекта недви		
	Лис	т№15 Р	аздел 3.1	Всего ли	стов раздела 3.1: 17	Всего разделов: 8	Всего листов выписки: 48
16 ин	оля 2019	. № КУВ	и-001/2019-172	239788	•		
Када	стровый	номер:			37:03:011104:1058		
349	1.29.348	1.29.34 5	315°0.0`	0.23	данные отсутствуют	данные отсутствуют	данные отсутствуют
350	1.30.349	$\begin{array}{c} 1.30.35\\ 0\end{array}$	225°0.0`	0.23	данные отсутствуют	данные отсутствуют	данные отсутствуют
351	1.30.350	1.30.35 1	135°0.0`	0.23	данные отсутствуют	данные отсутствуют	данные отсутствуют
352	1.30.351	1.30.35 2	45°0.0`	0.23	данные отсутствуют	данные отсутствуют	данные отсутствуют
353	1.30.352	1.30.34 9	315°0.0`	0.23	данные отсутствуют	данные отсутствуют	данные отсутствуют
354	1.31.353	1.31.35 4	225°0.0`	0.23	данные отсутствуют	данные отсутствуют	данные отсутствуют
355	1.31.354	1.31.35 5	135°0.0`	0.23	данные отсутствуют	данные отсутствуют	данные отсутствуют
356	1.31.355	1.31.35 6	45°0.0`	0.23	данные отсутствуют	данные отсутствуют	данные отсутствуют
357	1.31.356	1.31.35 3	315°0.0`	0.23	данные отсутствуют	данные отсутствуют	данные отсутствуют
358	1.32.357	1.32.35 8	195°59.8`	4.54	данные отсутствуют	37:03:011104:52	данные отсутствуют
359	1.32.358	1.32.35	105°26.2`	1.39	данные отсутствуют	37:03:011104:52	данные отсутствуют
360	1.32.359	1.32.36	199°0.8`	1.57	данные отсутствуют	37:03:011104:52	данные отсутствуют
361	1.32.360	1.32.36	106°45.8`	8.67	данные отсутствуют	37:03:011104:52	данные отсутствуют
362	1.32.361	1.32.36	16°19.8`	1.64	данные отсутствуют	37:03:011104:52	данные отсутствуют
363	1.32.362	—	107°16.9`	1.41	данные отсутствуют	37:03:011104:52	данные отсутствуют
364	1.32.363	1.32.36	16°38.9`	4.36	данные отсутствуют	37:03:011104:52	данные отсутствуют
365	1.32.364	1.32.36	287°0.8`	1.4	данные отсутствуют	37:03:011104:52	данные отсутствуют
366	1.32.365	-	15°24.0`	1.73	данные отсутствуют	37:03:011104:52	данные отсутствуют

полное наименование должности	подпись	инициалы, фамилия

							Лист 22
					Земельный уч вид объекта недви		
	Лист	№16 P	аздел 3.1	Всего ли	истов раздела 3.1: 17	Всего разделов: 8	Всего листов выписки: 48
16 июл	ия 2019г.	№ КУВ	И-001/2019-172	239788			
Кадаст	ровый н	юмер:			37:03:011104:1058		
367 1	.32.366	1.32.36 7	286°51.5`	8.62	данные отсутствуют	37:03:011104:52	данные отсутствуют
368 1	.32.367	1.32.36	198°32.9`	1.6	данные отсутствуют	37:03:011104:52	данные отсутствуют
369 1	.32.368	1.32.35 7	283°49.7`	1.34	данные отсутствуют	37:03:011104:52	данные отсутствуют
370 1	.33.369	1.33.37 0	135°0.0`	0.23	данные отсутствуют	данные отсутствуют	данные отсутствуют
371 1	.33.370	1.33.37 1	45°0.0`	0.23	данные отсутствуют	данные отсутствуют	данные отсутствуют
372 1	.33.371	1.33.37 2	315°0.0`	0.23	данные отсутствуют	данные отсутствуют	данные отсутствуют
373 1	.33.372	1.33.36 9	225°0.0`	0.23	данные отсутствуют	данные отсутствуют	данные отсутствуют
374 1	.34.373	1.34.37 4	203°29.9`	1.0	данные отсутствуют	данные отсутствуют	данные отсутствуют
375 1	.34.374	1.34.37 5	113°37.7`	1.4	данные отсутствуют	данные отсутствуют	данные отсутствуют
376 1	.34.375	1.34.37 6	23°29.9`	1.0	данные отсутствуют	данные отсутствуют	данные отсутствуют
377 1	.34.376	1.34.37 3	293°37.7`	1.4	данные отсутствуют	данные отсутствуют	данные отсутствуют
378 1	.35.377	1.35.37 8	219°36.7`	0.38	данные отсутствуют	37:03:011104:978	данные отсутствуют
379 1	.35.378	1.35.37 9	174°8.6`	0.39	данные отсутствуют	37:03:011104:978	данные отсутствуют
380 1	.35.379	1.35.38 0	151°53.5`	2.82	данные отсутствуют	37:03:011104:978	данные отсутствуют
	.35.380	1	129°36.7`	0.38	данные отсутствуют	37:03:011104:978	данные отсутствуют
382 1	.35.381	1.35.38	84°8.6`	0.39	данные отсутствуют	37:03:011104:978	данные отсутствуют
383 1	.35.382	1.35.38 3	39°36.7`	0.38	данные отсутствуют	37:03:011104:978	данные отсутствуют
384 1	.35.383	1.35.38	354°8.6`	0.39	данные отсутствуют	37:03:011104:978	данные отсутствуют

полное наименование должности	подпись	инициалы, фамилия

							Лист 23
					Земельный уч		
					вид объекта недв	ижимости	
	Лис	т№17 Р	аздел 3.1	Всего ли	стов раздела 3.1: 17	Всего разделов: 8	Всего листов выписки: 48
16 ин	оля 2019і	:. № КУЕ	ВИ-001/2019-172	39788			
Када	стровый	номер:			37:03:011104:1058		
385	1.35.384	1.35.38 5	331°53.5`	2.82	данные отсутствуют	37:03:011104:978	данные отсутствуют
386	1.35.385	1.35.38 6	309°36.7`	0.38	данные отсутствуют	37:03:011104:978	данные отсутствуют
387	1.35.386	1.35.37 7	264°8.6`	0.39	данные отсутствуют	37:03:011104:978	данные отсутствуют
388	1.36.387	1.36.38 8	205°51.9`	50.87	данные отсутствуют	данные отсутствуют	данные отсутствуют
389	1.36.388	1.36.38 9	191°32.0`	82.42	данные отсутствуют	данные отсутствуют	данные отсутствуют
390	1.36.389	1.36.39 0	123°14.8`	58.63	данные отсутствуют	данные отсутствуют	данные отсутствуют
391	1.36.390	1.36.39 1	105°18.8`	40.59	данные отсутствуют	данные отсутствуют	данные отсутствуют
392	1.36.391	1.36.39 2	87°30.4`	37.94	данные отсутствуют	данные отсутствуют	данные отсутствуют
393	1.36.392	1.36.39 3	66°52.1`	46.15	данные отсутствуют	данные отсутствуют	данные отсутствуют
394	1.36.393	1.36.39 4	359°10.9`	86.13	данные отсутствуют	данные отсутствуют	данные отсутствуют
395	1.36.394	1.36.39 5	11°32.0`	20.61	данные отсутствуют	данные отсутствуют	данные отсутствуют
396	1.36.395	1.36.39 6	357°36.4`	29.69	данные отсутствуют	данные отсутствуют	данные отсутствуют
397	1.36.396	1.36.39 7	327°12.6`	22.07	данные отсутствуют	данные отсутствуют	данные отсутствуют
398	1.36.397	1.36.39 8	283°6.5`	92.64	данные отсутствуют	данные отсутствуют	данные отсутствуют
399	1.36.398	1.36.38 7	228°31.3`	39.13	данные отсутствуют	данные отсутствуют	данные отсутствуют

полное наименование должности	подпись	инициалы, фамилия



ДЕПАРТАМЕНГ ПРИРОДНЫХ РЕСУРСОВ И ЭКОЛОГИИ ИВАНОВСКОЙОБЛАСТИ Директору ООО «МагистральПроект» Лебедевой Н.А.

153003, г. Иваново, ул. Строительная, д. 5, оф.504 E-mail: dpr@gov37.ivanovo.ru тел. 32-56-00, тел./факс 41-38-71

пр. Строителей, д. 94, г. Иваново, 153040

<u>12. 07.</u> 2019 № <u>иск - 251</u>7-041/01-15 На № 58 от 08.07.2019

Ответ на запрос

Уважаемая Надежда Александровна!

Департамент природных ресурсов и экологии Ивановской области в рамках своей компетенции рассмотрел Ваш запрос по объекту «Строительство автомобильной дороги для МТФ крупного рогатого скота на 1200 голов и 600 скотомест для молодняка по адресу: Ивановская область, Гаврилово – Посадский район, севернее молокозавода с. Осановец» для разработки проектной документации и сообщает, что в районе расположения объекта, согласно представленной ситуационной схеме, отсутствуют особо охраняемые природные территории регионального значения.

Начальник Департамента

О.И. Кравченко

Н.В. Козлова (4932) 58-03-98, E-mail: <u>oxot62@yandex.ru</u>



## РОССИЙСКАЯ ФЕДЕРАЦИЯ АДМИНИСТРАЦИЯ ГАВРИЛОВО-ПОСАДСКОГО МУНИЦИПАЛЬНОГО РАЙОНА ИВАНОВСКОЙ ОБЛАСТИ

155000, г.Гаврилов Посад, ул. Р. Люксембург, д.3, тел. 2-12-60, факс 2-12-04 E-mail: 203@adminet.ivanovo.ru

Генеральному директору ООО «МагистральПроект» Лебедевой Н.А. Строителей пр., д. 94, к. 56, г.Иваново, 153040

О наличии особо охраняемых природных территорий

## Уважаемая Надежда Александровна!

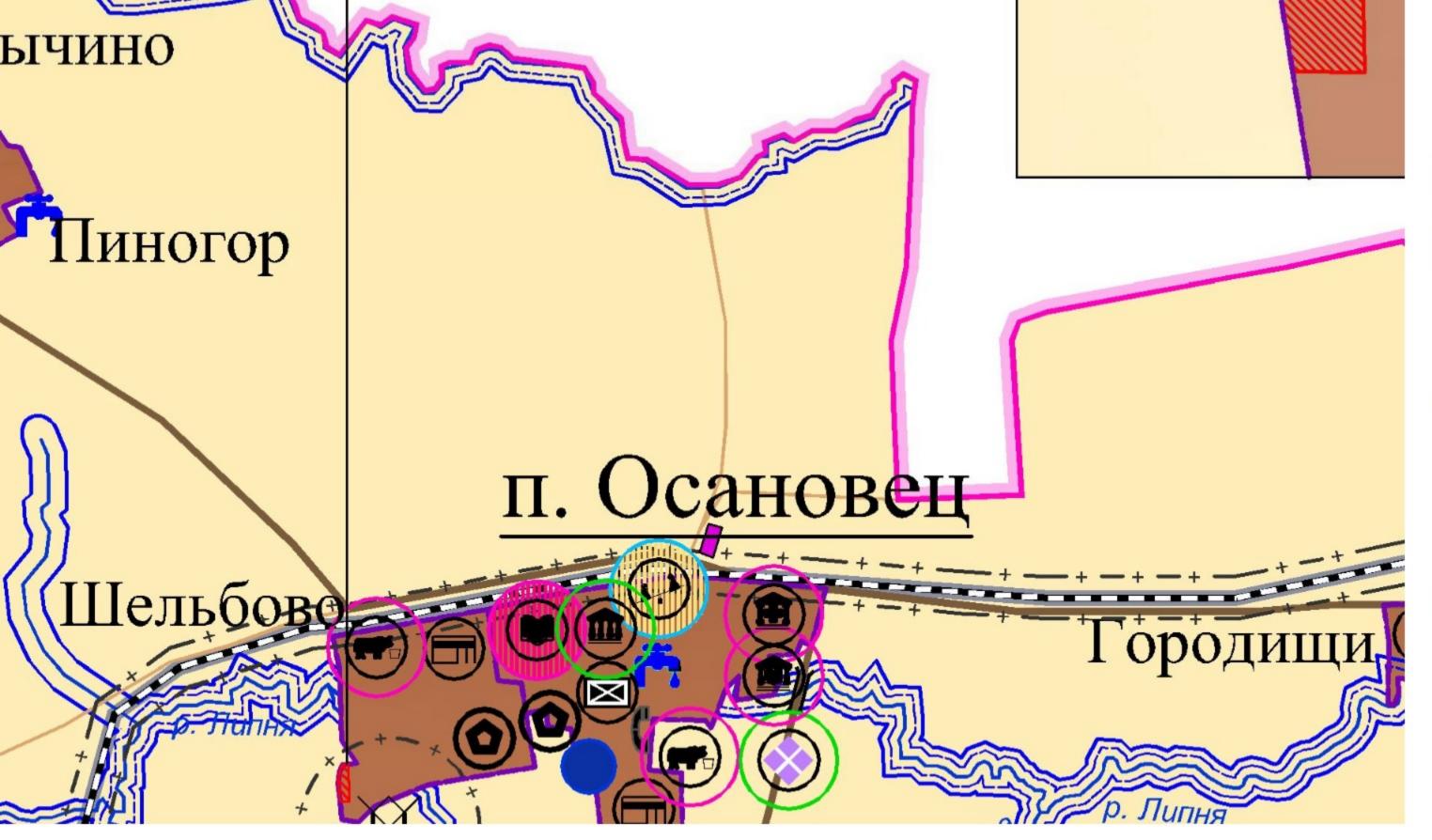
Администрация Гаврилово-Посадского муниципального района в ответ на Ваши письма №59 от 08.07.2019 и №62 от 08.07.2019 по вопросу наличия/отсутствия особо охраняемых природных территорий местного значения и источников хозяйственно-питьевого водоснабжения (подземных, поверхностных) по проектируемым объектам «Строительство автомобильной дороги для МТФ крупного рогатого скота на 1200 голов и 600 скотомест для молодняка по адресу: Ивановская область, Гаврилово-Посадский района, севернее молокозавода с.Осановец» и «Строительство автомобильной дороги к проектируемому Объекту «Свиноводческий комплекс на 2500 голов основных свиноматок полного цикла «Ярышево» предоставляет информацию согласно приложению.

Приложение: на 1 л. в 1 экз.

## Глава Гаврилово-Посадского муниципального района

В.Ю. Лаптев

Смирнов И.М. 8-493-55-2-18-48, uga37 abk.ru



## УСЛОВНЫЕ ОБОЗНАЧЕНИЯ

## ГРАНИЦЫ



Граница Ивановской области



ФУНКЦИОНАЛЬНОЕ ЗОНИРОВАНИЕ ТЕРРИТОРИЙ



Земли сельскохозяйственного назначения

Земли промышленности, энергетики, транспорта, связи, обороны, безопасности и иного специального назначения

Земли шланируемые к переводу из одной категории земель в другую

### ОБЪЕКТЫ ВОДНОГО ФОНДА



177

-----

- + -

-

Водные объекты (водоемы, водотоки)



- Водозабор подземных вод разведанный
- Водозабор подземных вод эксплуатируемый

Месторождение подземных вод



Артезианская скважина

#### ЗОНЫ С ОСОБЫМИ УСЛОВИЯМИ ИСПОЛЬЗОВАНИЯ ТЕРРИТОРИИ

#### Водоохранная зона

- Граница прибрежной защитной полосы
- Граница санигарно-защитной защитной зоны
- Полоса отвода железной дороги
- Плоскогорья

## ТРАНСПОРТНАЯ ИНФРАСТРУКТУРА

- Автомобильные дороги межмуниципального значения
- Прочие автомобильные дороги
- Железная дорога

## ЗЕМЛИ СПЕЦИАЛЬНОГО НАЗНАЧЕНИЯ



Кладбище

Скотомогильник действующий

Скотомогильник закрытый сибироязвенный

# ОБЪЕКТЫ КАПИТАЛЬНОГО СТРОИТЕЛЬСТВА



## ПЛАНИРУЕМЫЕ МЕРОПРИЯТИЯ

Строительство новых объектов Реконструкция и модернизация существующих объектов Капитальный ремонт существующих объектов

## СРОКИ ВЫПОЛНЕНИЯ ПЛАНИРУЕМЫХ МЕРОПРИЯТИЙ



до 2012 года до 2020 года до 2025 года