#### ТЕХНИЧЕСКИЙ ПЛАН ЗДАНИЯ

#### Общие сведения о кадастровых работах

1. Технический план подготовлен в результате выполнения кадастровых работ в связи с: изменением сведений о (указывается характеристика) здания с кадастровым номером 37:03:010201:209, в том числе в связи с исправлением ошибки

2. Сведения о заказчике кадастровых работ:

Управление муниципального хозяйства Администрации Гаврилово-Посадского муниципального районаИвановской области ИНН/КПП 3704008636/ 370401001

(фамилия, имя, отчество (при наличии отчества) физического лица, страховой номер индивидуального лицевого счета (при наличии), полное наименование юридического лица, органа государственной власти, органа местного самоуправления, иностранного юридического лица с указанием страны его регистрации (инкорпорации)

3. Сведения о кадастровом ниженере:

Фамилия, имя, отчество (при наличии отчества) Вахромеева Ангонина Владимировна

Страховой номер индивидуального лицевого счета 13930184756

N регистрации в государственном реестре лиц, осуществляющих кадастровую деятельность 24250

Контактный телефон

н (49343)4-24-49 8 905 106 95 20

Почтовый адрес и адрес электронной почты, по которым осуществляется связь с кадастровым инженером 155040, Ивановская область, г. Тейково, ул. Октябрьская, д.2в, офис 3/6; e-mail:

#### zeyn28.12@mail.ru

Наименование саморегулируемой организации в сфере кадастровых отношений, если кадастровый инженер является членом такой организации СРО НП "Первое национальное объединение кадастровых инженеров"

Сокращенное наименование юридического лица, если кадастровый инженер является работником юридического лица ООО «Землемер»

Baspoweeee

Интонина Бладимина

N и дата заключения договора на выполнение кадастровых работ №11/17 от 04.04.2017г.

Дата подготовки технического плана 04.04.2017

ПЛАН плен

женер

еева А.В.

			Исходные	данные				
	1. Перечень	документов,	использованнь	их при подгото	вке техническ	ого плана		
Jê n∕n	Нанменование документа				Реквизиты документа			
1	2				3			
1	Технический паст	юрт		от 07.10.20	011			
2	Кадастровый план территории			JN 37/301/1	1 <b>3-24068,</b> ot 18	.02.2013		
3	Свидетельство о п права	г <b>осудар</b> ствен	ной регистраци	₩ J <del>Q</del> 37-37-1	₩ 37-37-12/109/2012-207, or 25.04.2016			
4	Постановление			№ 123-п, о	№ 123-п, от 13.03.2017			
5	Исходные данные			-		10-10-10-10		
6	План этажей	•	1	- 40.0000 b	- LETATION			
7	Приложение			-	······································			
2.0	Сведения о геодезич		кадастра, испо Система коорд		он подготовке :	техническо	ого плана	
)ê m∕m	Название пункта и тип знака геодезической сети	Класс геодезичес- кой сети	Коорди	інаты, м	Сведения о состоянии на 04.04.2017			
			X	Y	Наружного знака пункта	Центра пункта	Марки	
_1	2	3	4	5	6	7	8	
1	омз 292 - пп	1 класс	270180.87	161401.83	не обнаружен	сохранено	не обнаруж	
		3. C	ведения о сред	ствах измерени	й	•		
<b>34 n/</b> n	Наименование прибора (инструмента, аппаратуры)		Сведения об утверждении типа средств измерений		Реквизиты свидетельства о поверке прибора (инструмента, аппаратуры)			
1	2			3	4			
1	тахеометр SOKKIA SET 610		сертнфикат JP.C.27.010.А №15018 в Государственном ресстре средств измерсили № 24917-03сертнфикат JP.C.27.010.А №15018 в Государственном ресстре средств измерений № 24917-03		свидетельство №0085595 от 30.09.2016г.			
2	Дальномер лазерный Leica DISTO D5		Государствениом реестре средств измерений № 41142- 09Государственном реестре средств измерений № 41142-09		свидетельство №0110968 от			
3	Аппаратура геодезическая спутниковая ЮГ С-82		Государственном ресстре средств взысревий № 64207- 16Государственном реестре средств измерений № 64207-16		свидстельство №0633177 от			
y+	60. March	те (объектах)	недвижимости	, из которого (	которых) был	образован	объект	
4.	Сведения об объек		недвижи					
4. Xen/n	Сведения об объек		недвижи					

23

L.

٣

r It

	Исходные данные	9		
	5. Сведения о помещениях, машино-местах, распол	оженных в здании, сооружении		
	5.1. Сведения о помещениях, расположенны	ах в здании, сооружении		
№ п/п	Кадастровый номер п	омещения		
1	2			
-				
	5.2. Сведения о машино-местах, расположени	ых в зданин, сооружении		
Nŧ n/n	Кадастровый номер ма	шино-места		
1	2			
-	-			
	6. Сведения об объектях недвижимости, входящих в сост	ав единого недвижимого комплекса		
№ n/n	Вид объекта недвижимости, входящего в состав единого недвижимого комплекса	Кадастровый номер		
1	2	3		
-	-	-		

÷

	Сведения		измерениях и расчетах
1. Метод оп	ределения координа	т характерных точен объекта недв	с контура объекта недвижимости, части (частей) ижимости
Номер контура	Номера характерных точек контура		Метод определения координат
1	2		3
	1-14	Метод спутни	ковых геодезических измерений (определений)
Номер контура	Номера характерных точек контура	Формулы, при	ных точек контура объекта недвижимости мененные для расчета средней квадратической ределения координат характерных точек контура (M <sub>t</sub> ), м
1	2		3
	1-14		$Mt = \sqrt{m_0^2 + m_1^2} = 0.10$
3. Точность о	пределения координ	ат характерных точ	ек контура части (частей) объекта недвижимости
	6 6 6 6 6 6 6 6 6 6 6 6 6 6 6 6 6 6 6		Формулы, примененные для расчета средней
Номер контуря	Номера характерных точек контура	Учетный номер или обозначение части	квадратической погрешности определения
Номер	характерных	или обозначение	

.

		местоположе местоположения	а здания, соору	жения, объен	ста незаверше				8		
		. Сведения о ха		ыюм участке	and a second	HERMOC	ти		<u>(192</u>		
		. Counter o sa	Зона №						<u></u>		
Номер контура	Номера характерных точек контура	Координаты, м		Номера арактерных Координаты, м точек		<b>В, м</b>	Средняя квадратическа погрешность определения координат характерных точек контура (Mt), м	Тні конту			бина Ота, и
		х	. Y					H <sub>1</sub>	B		
1	2	3	· 4	5	6	7		8	9		
-	1	270027.83	161511.35	i -	0.10	назе	м.	-	-		
2	2	270013.97	161529.06	5 -	0.10	назе	м.		-		
-	3	269947.34	161476.93	3 -	0.10	назе	M.		-		
_	4	269961.72	161458.30	) –	0.10	назе	M.	-	-		
-	5	269970.60	161465.43	-	0.10	назе	M.	-			
-	6	269962.20	161476.17	-	0.10	назе	ЭМ.		-		
-	7	269975.50	161486.22	2 -	0.10	назе	м.	-	-		
•	8	269979.86	161480.74	-	0.10	назе	ЭМ.	-	-		
4	9	269988.78	161487.84	l -	0.10	назе	M.	-			
	10	269984.47	161493.36	3 -	0.10	назе	M.	-	· ·		
	11	270009.19	161512.70	) -	0.10	назе	ЭМ.	-	<u> </u>		
-	12	270010.18	161511.44		0.10	назе	ЭМ.	-			
-	13	270012.81	161513.50		0.10	назе	<b>M.</b>	-0			
-	14	270019.56	161504.88		0.10	назе		-			
-	1	270027.83	161511.35		0.10	Назе			Ļ		
Предел объекта Предел объекта	ьная глубина и а недвижимост ьная высота ко а недвижимост	онструктивных	х элементов Элементов			-					
1,5, CB		ных зданий, соо	ружений, объе								
	(		Зона №_		- 	T		<u> </u>	<u></u>		
Номер контура	Номера Координаты, м		Средняя квадратическ погрешност определения координат характерны точек контур (Mt), м	ь я Тип контура х	Глубі высот		1	стров омер			
		X	Y			H <sub>1</sub>	H <sub>2</sub>				
	+	-	4	5	6	7	8	Ì	9		
1	2	3	4				•		-		

Описание место	положения с	ивскта недвижимост	и на земельном участке	
-	2. Описание	е местоположения машино	неста	
0	бозначение ма	шино-местя (номер)		
	2.1.	Сведения о расстояниях		
2.1.1. Сведения о расстоя	ниях от специ	альных меток до характе	рных точек границ машино-места	
N п/п специальной метки	i N n/n x	арактерной точки гряниц машино-места	ы Расстояние, м	
1		2	3	
and the second		-	-	
2.1.2. Сведения о	расстояниях м	лежду характерными точк	сами границ машино-места	
N п/п характерной точки границы машино-местя		арактерной точки границ машино-места	ы Расстояние, м	
1		2	3	
		-	-	
	2.2. Сведения	о координатах специальн	ных меток	
N п/п специальной метки	Коо	рдинаты, м	редняя квадратическая погрешно определения координат (Mt), м	
	X	Y		
-			-	
2.3. Сведения о характ	ерных точках	границ помещения, в кот	ором расположено машино-место	
Номеря характерных точек границ помещения	Кос	ординаты, м	Средняя квадратическая погрешнос определения координат (Mt), м	
	X Y			
			- -	
-				

№ п/п	Наименование характеристики	Значение характеристики
1	2	. 3
1	Вид объекта недвижимости	Здание
2	Кадастровый номер объекта недвижимости	37:03:010201:209
3	Ранее присвоенный государственный учетный номер объекта недвижимости (кадастровый, инвентарный илв условный номер)	-
	Кадастровый номер исходного объекта недвижимости	-
4	Кадастровый номер земельного участка (земельных участков), в пределах которого (которых) расположен объект недвижимости	-
5	Номер кадастрового квартала (кадастровых кварталов), в пределах которого (которых) расположен объект недвижимости	37:03:010201
6	Кадастровый номер иного объекта (объектов) недвнжимости, в пределах (в состав) которого (которых) расположен объект недвижимости	-
	Номер, тип этажа (этажей), на котором (которых) расположено помещение	-
	Номер, тип этажа, на котором расположено машино-место	-
	Обозначение (номер) помещения, машино-места на поэтажном плане	-
7	Адрес объекта недвижимости	Ивановская область, р-н Гаврилово-Посадс с Иваньковский, ул Советская, д 36
	Дата последнего обновлення записи в государственном адресном реестре	<u>« » 20 г.</u>
	Местоположения объекта недвижимости	-
	Дополнение местоположения объектя недвижимости	-
8	Назначение объекта недвижимости	Нежилое
	Проектируемое назначение объекта незавершенного строительства	-
9	Наименование объекта недвижимости	Нежилое здание
10	Количество этажей объекта недвижимости	1
	в том числе подземных	-
11	Материал наружных стен здания	Деревянные
12	Год ввода объекта недвижимости в эксплуатацию по завершении его строительства	-
	Год завершения строительства объекта недвижимости	1956
13	Площадь объекта недвижимости (Р), м <sup>2</sup>	1048.8
14	Вид (виды) разрешенного использования объекта недвижимости	-

	Характеристики объег	кта недвижимости
15	Основная характеристика сооружения и ее значение	-
	Основная характеристика объекта незавершенного строительства и ее проектируемое значение	-
16	Степень готовности объекта незавершенного строительства, %	-

.

•

.

.

#### Заключение кадастрового инженера

В процессе проведения кадастровых работ по внесению изменений в сведения ГНД данные об объекте были взяты из Технического паспорта.

Изменения вносятся в наименование здания с "Школа" на "Нежилое здание", а так же уточняется местоположение здания.

Кад.инженер Вахромеева А.В. СНИЛС 13930184756

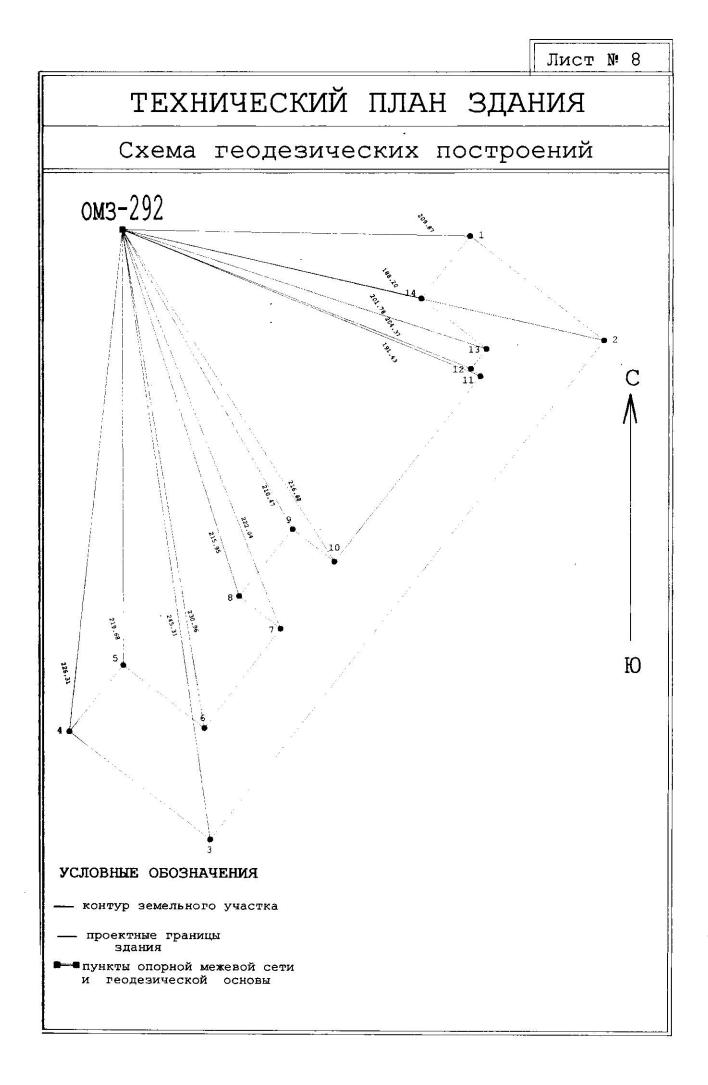
Состоит в Саморегулируемой организации Некоммерческого партнерства "Первое национальное объединение кадастровых инженеров", сокращенно СРО НП "Первое национальное объединение кадастровых инженеров",

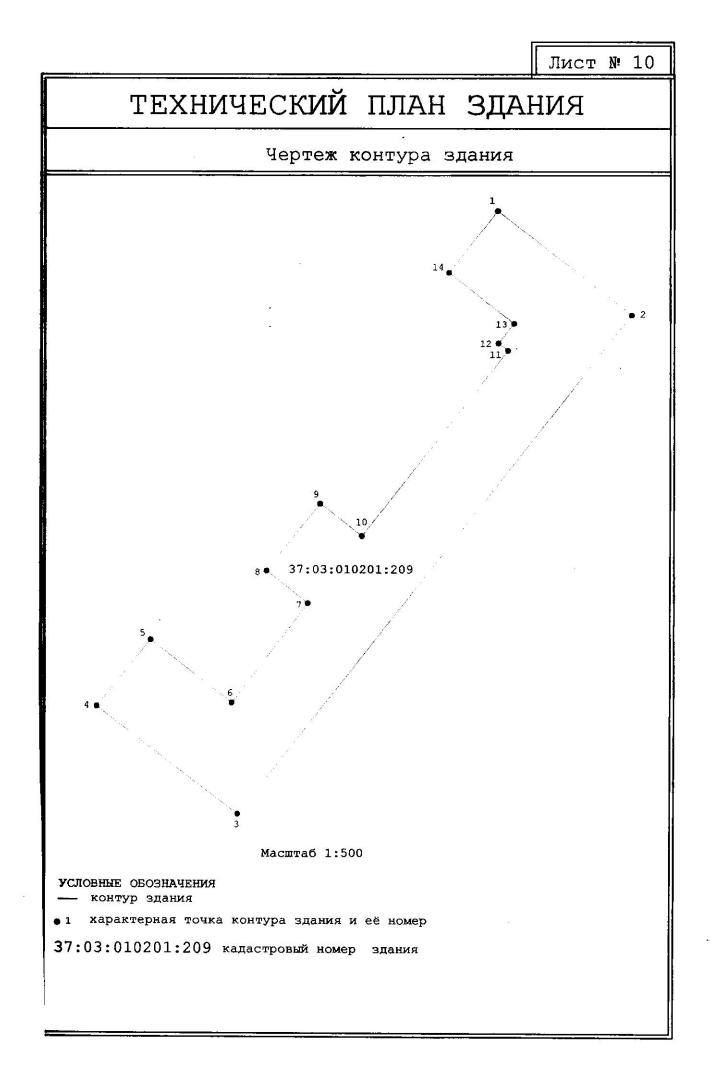
Свидетельство от 01.06.2016г., регистрационная запись в реестре за номером 77.7-11000-29.

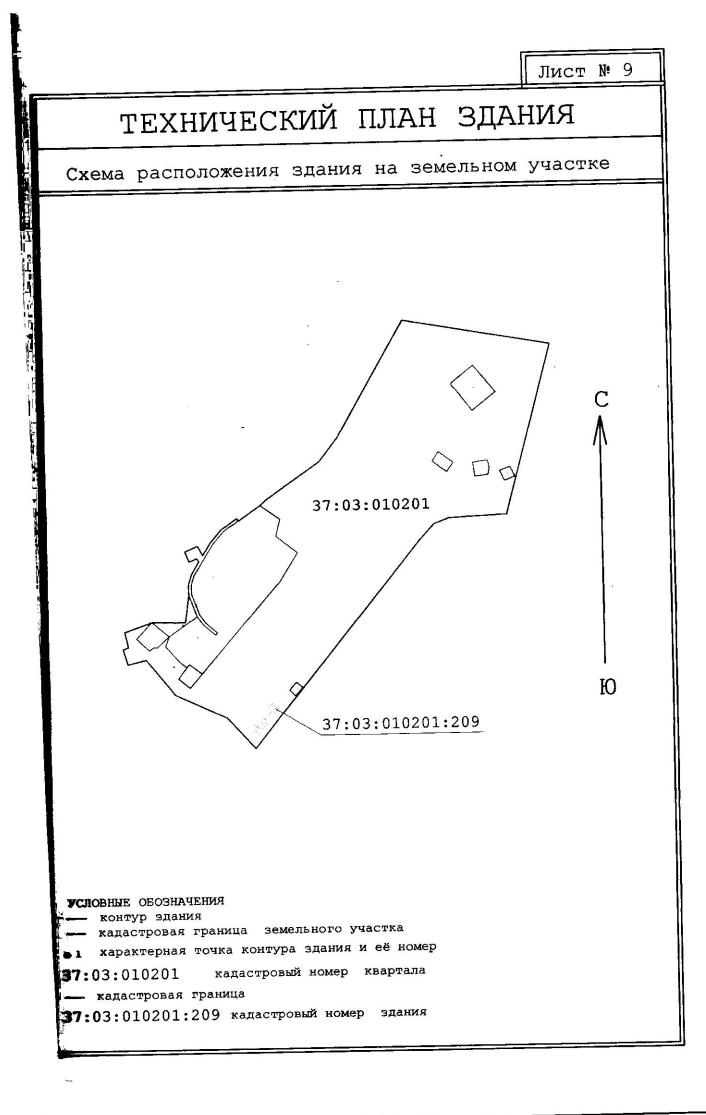
Номер в Гос. реестре СРО 250

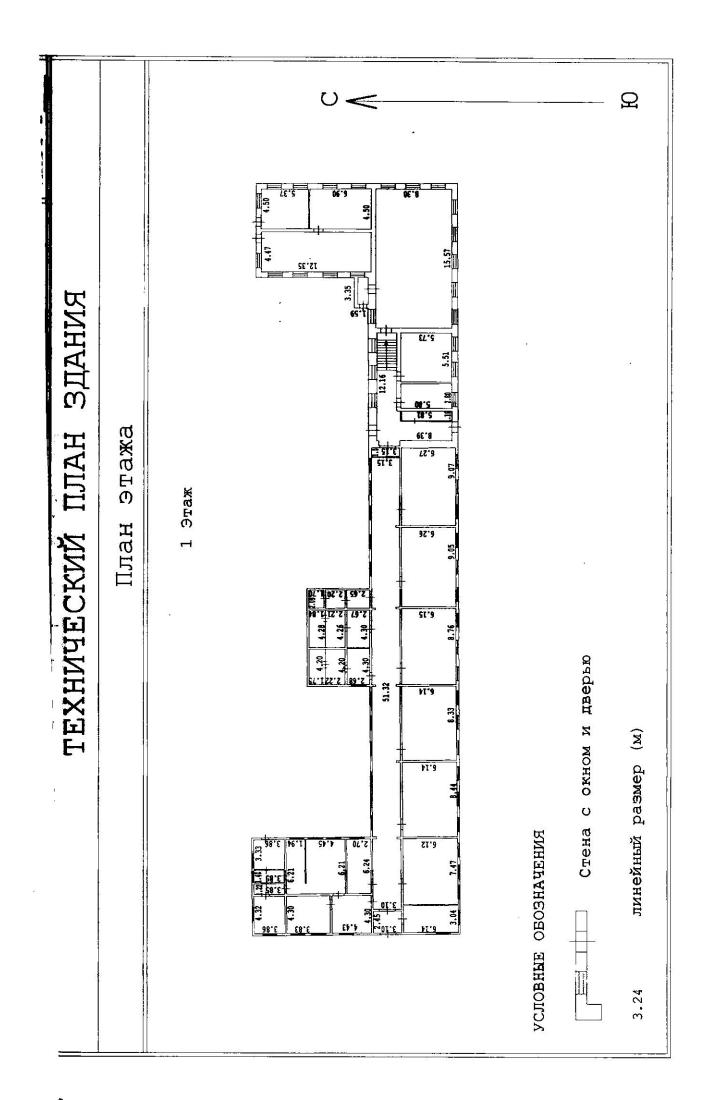
Номер в реестре кадастровых инженеров 24250

Номер договора подряда на кадастровые работы №11/17 от 04.04.2017г.











#### АДМИНИСТРАЦИЯ ГАВРИЛОВО-ПОСАДСКОГО МУНИЦИПАЛЬНОГО РАЙОНА ИВАНОВСКОЙ ОБЛАСТИ ПОСТАНОВЛЕНИЕ

# Об изменении целевого назначения и наименования недвижимого имущества

В соответствии с частью 2 статьи 215 Г ражданского кодекса Федерации, с решением Совета Гаврилово-Посадского **Посси**йской жиципального района Ивановской области от 31.08.2016 №99 «Об утверждении Порядка изменения назначения имущества, которое является туниципальной собственностью Гаврилово-Посадского муниципального такона и возникновение, обособление или приобретение которого связано с целями образования, развития, отдыха и оздоровления детей, оказания налицинской помощи детям и профилактики заболеваний у них, стиальной защиты и социального обслуживания детей», заключением спертной оценкой) о возможности изменения назначения имущества во об установлении невозможности изменения назначения имущества от **10.03**.2017, Администрация Гаврилово-Посалского муниципального монапостановляет:

1. Изменить целевое назначение и наименование недвижимого мущества – нежилого здания (наименование согласно свидетельству о мсударственной регистрации права №37-37-12/109/2012-207 от 18.04.2012 «Школа»), расположенного по адресу: Российская Федерация, мановская область, Гаврилово-Посадский район, с.Иваньковский, Советская, д.36 с кадастровым номером 37:03:010201:209, площадью 1048,8 кв.м. на «Нежилое здание».

• 2. Управлению муниципального хозяйства Администрации Стрилово-Посадского муниципального района (Лазарев) внести сменения в сведения об объекте недвижимости, содержащиеся в Саином государственном реестре недвижимости.

3. Настоящее постановление вступает в силу со дня подписания.

Савва Гаврилово-Посадского Пинципального района

120kg

В.Ю.Лаптев



### МИНИСТЕРСТВО ЭКОНОМИЧЕСКОГО РАЗВИТИЯ РОССИЙСКОЙ ФЕДЕРАЦИИ

#### ФЕДЕРАЛЬНАЯ СЛУЖБА ГОСУДАРСТВЕННОЙ РЕГИСТРАЦИИ. КАДАСТРА И КАРТОГРАФИИ (POCPEECTP)

### УПРАВЛЕНИЕ ФЕДЕРАЛЬНОЙ СЛУЖБЫ ГОСУДАРСТВЕННОЙ РЕГИСТРАЦИИ. КАДАСТРА И КАРТОГРАФИИ ПО ИВАНОВСКОЙ ОБЛАСТИ (УПРАВЛЕНИЕ РОСРЕЕСТРА ПО ИВАНОВСКОЙ ОБЛАСТИ)

## СВИДЕТЕЛЬСТВО О ГОСУДАРСТВЕННОЙ РЕГИСТРАЦИИ ПРАВА

Ивановская область

повторное, взамен свидетельства: 18.04.2012

25.04.2016

Дата выдачи: Документы-основання: • Решение одиннадцатой сессии Гаврилово-Посадского районного

Совета народных депутатов от 11.02.1992 г.

Субъект (субъекты) права: Гаврилово-Посадский муниципальный район Ивановской области

Вид права: Собственность

े <u>है</u> }

#### Кадастровый(условный) номер: 37:03:010201:209

Объект права: Школа, назначение: нежилое. 1 - этажный (подземных этажей - 0), общая площадь 1 048.8 кв.м. инв.№ 24:203:002:000047340:0100, лит. A,A1,A2, адрес (местонахождение) объекта: Российская Федерация, Ивановская область, Гаврилово-Посадский район, с.Иваньковский, ул.Советская, д.36.

## Существующие ограничения (обременения) права: не зарегистрировано

О чем в Едином государственном реестре прав на недвижимое имущество и сделок с ним "18" апреля 2012 года сделана запись регистрации № 37-37-12/109/2012-207

	-
	Contractor of Galaxies, Brits Design from the state of the set of
	and constant of a second se
Федеральное государственное унит	арное прелириятие
«Российский государственный центр инвентаризац	ни и учета объектов нельижимости -
Федеральнос БТІ	
Гаврялово-шосилский произволственный участок Пвановско	

Федеральное БТПР одожных сух общиного седиаластовие ОТИ

## ТЕХНИЧЕСКИЙ ПАСПОРТ

.

.

Ha

4

-

. . .

> ן היי ביי

: :∟ :∤:

15

÷

Здание виделение так

Нежилое

Пидекс	155000			
Субъект Российской Фелерации	Нвановская област	/b		
Pairon	Гавряново-Посали	кий		
Муниципальное образование	rieu			
	наимснование			
Населенный пункт	1100	cc.10		
	напменование	Иканьковский		
Улина (проспект, переулок и т., г.)	77181	Numba		
	панменование	Советская		
Номер дола	36			
Номер корпуса				
Намер страения				
Литера	A	A		

Сведения о рачее произведсниой постановке на технический учет в ОТИ

Ипвентарный иомер 24:203.002.300047340.0100 Кадастровый иомер

Штахт органа государственного технического учета о внесении сведений в Едичый государственный регстр объектов капитального строительства (ЕГРОКС)

Панменование учетного органа	
Нивентарный номер	
Кадастровый номер	
Дата внесения сведений в ЕГРОКС	

07 » октября 2011 10.1a етавлен по снетоящию на Паспорт у Руковолитель (уполномоченное лино) ФТП Замараева И.А. un - 11 11 A111

технически прошит и ск печать Кадастровый Внароми выз ачтоны чэ Владимыр чана 11.12 Вахр

•

.